### Resettlement Plan

49215-001 Loan 3260-NEP

July 2016

Nepal: Earthquake Emergency Assistance Project

Dolakha- Singati Road Project (Km 0+000 to Km 34+490)

Annexes B2-C (4 of 5)

Prepared by the Government of Nepal for the Asian Development Bank.

This resettlement plan is a document of the borrower. The views expressed herein do not necessarily represent those of ADB's Board of Directors, Management, or staff, and may be preliminary in nature.

Your attention is directed to the "terms of use" section of this website. In preparing any country program or strategy, financing any project, or by making any designation of or reference to a particular territory or geographic area in this document, the Asian Development Bank does not intend to make any judgments as to the legal or other status of any territory or area.

Annex B2: Acquired Land by Upper Tamakoshi Hydropower (UTHP)

काठमाडी, तेपाल

15 १७७-१-४४२१६९४, ४४२०२६६ ४४२०६५६, ४४२०२९६। फ्याचस न १७७-१-४४१२५६९ इमेल:- neautp@mos.com.np वेससाइट:- vvvv.tamakoshihydro.org.np

मिति : २०७० ०४ १३

साचवज्यू जालय, जार काठमाण्डौं।

0169-8

विषय : जग्गा अधिग्रहण सम्बन्धमा ।

सम्बन्धमा यस कम्पनीद्वारा निर्माण भईरहेको माथिल्लो तामाकोशी जलविद्यत आयोजना । ४५६ विश्व मार्ग तम्मिण गर्ने कममा सडकको Alignment परिवर्तन तथा अन्य प्रविधिक निर्माणको अति हुन गएका र छुट भएका जग्गा तथा अन्य सिभिल निर्माण कार्य अन्तर्गत आवश्यक थप २३९ विश्व शित हुन गएका र छुट भएका जग्गा तथा अन्य सिभिल निर्माण कार्य अन्तर्गत आवश्यक थप २३९ विश्व शित हुन गएका र छुट भएका जग्गा तथा अन्य सिभिल निर्माण कार्य अन्तर्गत अवश्यक थप २३९ विश्व शित हुन गरित यस उनान्यालिस) रोपनी जग्गा अधिग्रहण गर्ने सम्बन्धमा कारबाही अगाडी बढाई दिन् हुन भित यस उनान्यालिस) रोपनी जग्गा अधिग्रहण गर्ने ३ मिति २०७०/०४/०३ को पत्रबाट अनुरोध गरिएको सन्दर्भमा, उक्त अधिग्रहण गर्ने १२०७०/०७९, च.नं ३ मिति २०७०/०४/०३ को पत्रबाट अनुरोध गरिएको यस कम्मनीवाट अधिग्रहण गर्ने वितरण गर्ने पूर्व मुझाब्जा र सो संग सम्बन्धित अन्य सम्पूर्ण खर्च यस कम्मनीवाट अधिग्रहण गर्ने वितरण गर्ने पूर्व मुझाब्जा र सो संग सम्बन्धित अन्य सम्पूर्ण खर्च यस कम्मनीवाट

रामेश्वर यादव। अध्यक्त (सञ्चालक समित)

1



## नेपालकसरकार स्थानीय जिल्लास मन्त्रालय जिल्ला विकास समितिको कार्यालय वरिकोट, होसूँगा

O86-854682O86-854682

प.सं. : २०६५/६६ - ८८


चनं: ७४४

मिति : २०६४।१०।२१

विषय : दोलखा सिंगटी ३५ कि.मि. सडकको स्वामित्व हस्तान्तरण सम्वन्धमा ।

श्री स्थानीय विकास मन्त्रालय स्थानीय निकाय सहयोग शाखा श्रीमहल, पुल्चोक, ललितपुर ।

तहाँ मन्त्रालयको च.नं. ६० मिति २०६५।७१ को एतको तन्दर्मन। यस कार्यालयका च.न. २७३ मिति २०६५। ११७ का पत्रबाट जानकारी उपलब्ध गराएकोमा "भौतिक योजना तथा निर्माण मन्त्रालय योजना अनुगमन तथा मुल्याङ्गन महाशाखाको च.नं. ६७६ मिति २०६५।१०।१० को पत्रबाट दोलखा सिंगटी सडकको ३५ कि.मि सडकको स्वामित्व हस्तान्तरण जिविस मार्फत माथिल्लो तामाकोशी हाईड्रोलिक लाई हस्तान्तरण गर्नेगरी नेपाल सरकार (मिन्त्रस्तर) को मिति २०६५।१०।९ मा निर्णय भएको" भिन डिभिजन सडक कार्यालय नं. १, दोलखा चरिकोटको च.नं. ३१८ मिति २०६५।१०।९७ को पत्रबाट जानकारी प्राप्त ब्यहोरा अनुरोध गरिन्छ।





## सडक विभाग मध्यमाञ्चल क्षेत्रीय सडक निर्देशनालय डिभिजन सडक कार्यालय नं. १ वरिकोट, दोनखा

मिति : २०६५ १० १७

पत्र संख्या :- ०६५ ६६ चलानी न :- ७००

विषय :- दोलखा-सिगटी (३४ कि.मि : सडकको स्वामित्व हस्तान्तरण सम्बन्धमा ।

श्री जिल्ला विकास समितिको कार्यालय, चरिकोट, दोलखा ।

उपर्युक्त सम्बन्धमा दोलखा-सिंगटी (३५ कि.मि.) सडक सडक विभाग अन्तरगत यस डिभिजन सडक कार्यालयले निर्माण सम्भार कार्य गर्दै आएकोमा हाल तामाकोशी आयोजना निर्माण हुने भएको हुदा Feeder Road को Standard मा निर्माण गर्न जि.बि.स. मार्फत Upper Tamakoshi Hydroelectric आयोजनालाई हस्तान्तरण गर्ने गरी नेपाल सरकार (मा. मन्त्रीस्तर) को मिति २०६५ १००९ मा निर्णय भएकोले भौतिक योजना तथा निर्माण मन्त्रालयको मिति २०६५ १००१० को च.नं. ६७६ को पत्रानुसार जिल्ला विकास समिति, चिरकोटलाई आजको मिति देखि उक्त सडकको स्वामित्व हस्तान्तरण गरिएको व्यहोरा निर्देशनानसार अदराध छ ।

। इंश्वर बहादुर रिजाल। इन्जिनियर

बोधार्थ

श्री भौतिक योजना तथा निर्माण भन्त्रालय (योजना, अनुगमन तथा अहूल्यकन महाशाखाः

श्री सडक विभाग संभार महाशाखा, ववरमहल

श्री मध्यमाञ्चल क्षेत्रीय सडक निर्देशनालय, ववरमहल ।

Michael and single wither

des 195196

नेवाख सरकार

# भौतिक योजना तथा निर्माण मन्त्रालय

(योजना अनुगयन तथीं मुंख्याकन महाशाखा)

फोन नं. ४२११७३२ ४२११६४४ ४२११६४४ ४२११६४ ४२११६४ ४२११६३ प्राक्स नं ४२१९७२०

URL, www.moppw.gov.np

emeil infr@moppy gov rp

नेपाम

3700

मिन २०६४ ५० ४०

विषय:- शेलबा भिग्यः व्हे कि.मा. यडक्को स्वामित्व हस्तान्तरण सम्बन्धमा ।

र्था सहक विभाग व्यरमहरू ।

2 /95/15

30 XE

2087190193

होलाखा-सिनहीं लड़क न्यस विस्तान निर्माण सम्मार गर्ने आएको मण् पनि हाल न साकोशीमा अधाजना निर्माण हमें भाष्य हड़ा Faccar Mond का Standard मा निर्माण गर्न जिल्हिस मापान 1 pper Tamakoshi Hydroelectric अयोज चार हम्यानगर गन गर्ने नणल सन्भार मा मन्योन्नर को मिनि २०६४ १९०१ भा निर्णय भाक न निर्मानगर अनरीत गरन्त्र ।

> य्वरात अधिकारी शास्त्रा अधिकता

20101,

OF SECTION CONTRACTORS OF STREET

March 2016

Resettlement Plan Report of Dolakha-Singati Road

Resettlement Plan Report of Dolakha-Singati Road

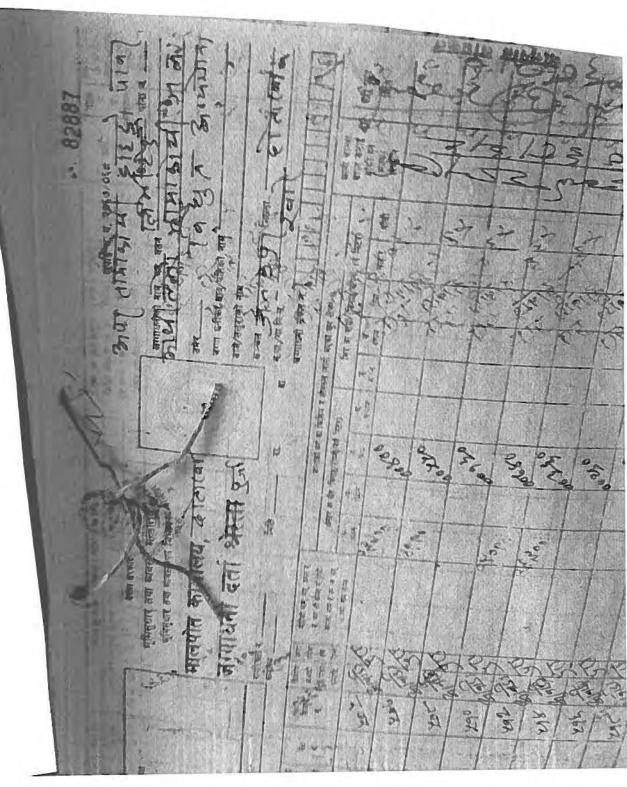
March 2016

Resettlement Plan Report of Dolakha-Singati Road

Resettlement Plan Report of Dolakha-Singati Road

March 2016

Resettlement Plan Report of Dolakha-Singati Road



Resettlement Plan Report of Dolakha-Singati Road

March 2016

## Upper Tamakoshi Hydroelectric Project Right Of Way Survey Of Dolkha-Singati Road

	Chair	nage			Date:2065-2-30
S.No.	From	To	Left Side(m)	Right Side(m)	Remarks
1	04000	0+250	5 .	5 /	1
2.	0+250	0+315	7.5	·0 ·	
3	0+315	0+365	-0	0	
4	0+365	0+430 ·	5	5	
5	0+430	0+530	10	5	
6	0+530	0+720	. 5:	- 7.5	<del></del>
7	0+720	0+985	5	5	<del> </del>
		1+025		7.5	
8	0+985		5 .	57.0	<del> </del>
9	1+025	1+450		10	
10	1+450	1+500	20		<del></del>
11	1+500	1+970	5		
12	1+970	4+770 .	5	5 🗸	
13	4+770	4+800 ·	0	0 . 7	
14	4+800	4+840	7.5		<u>L</u>
15	4+840	5+560	5	5 ·	
16	5+560	5+590	7.5	0 4	
17	5+590	6+270	5	5	
١18	6+270	6+315	5 .	0.5	
19	6+315	6+400	5.	5 )	
20	6+400	6+450	0	5 .	
21	6+450	6+530	5	5 🐷	1
22	6+530	6+570.	5	0 /	
	6+570		5 5	5 /	l
23		6+750	0	0 0	
24	6+750	6+810			
25	6+810	7+230 \	5	5 . ~	
26	7+230	7+280	7.5	0	
27	7+280	13+950	, 5		<u> </u>
28	13+950	14+750	7.5	. 0	
29	14+750	16+890.	. 5	- 5	
30	16+890	16+970	. 0	0 /	
31	16+970	18+200	5	5 🗸	
32	18+200	18+270-	0	7.5	
33	18+270	21+200	5 .	5	
34	21+200	21+250	15	0	<del></del>
35	21+250	21+720	5	5	
				0	· · · · · · · · · · · · · · · · · · ·
36	21+720	21+800	0		
· 37	21+800	22+980	5	5 .	
38	22+980	23+040	0	7.5	
39 .	23+040	23+550	. 5	5	
40	23+550	23+610	0	0	· · · · · ·
41	23+610	24+500	5	5	-
42	24+500	25+780		Break	
43	25+780	26+680	· 7.5	7.5	
44	26+680	29+280	7.5	7.5	Jamarsi Area
45	29+280	30+000	5	. 5	
_46	<u> 30+000</u>	<b>30+6</b> 80	10	10	Gumu Khola Bridge area
47	30+680	30+757,32	7.5	7.5	
. 48	28+831	29+600	· 7.5	<b>7.</b> 5 ·	Old Alingment
49	29+600	29+660	7.5	0	
50	29+660	29+680	0	0	
51	29+680	30+850	7.5	7.5	
52.	30+850	30+920	7.5	5	
			7.5	7.5	
53	30+920	31+770		7.8 5	
54	31+770	32+080	5		
55	32+080	32+830	7.5	7.5	
56	32+830	33+000	7.5	0	



मन्त्रालय

जेल्ला प्रशारान् कार्यासय

चरिकोट निति :-....२०६५.८०९,८०९

२०६५/६६ पत्र संख्या > चलानी नं. :- 🗁 🐫 **प्राप्त पत्र संख्या र मिति** :-

मुआन्जा नितरण चुम्बन्धमा ।

श्री माथिल्लो तामाकोशी ज.वि आयोजना कमलपोखरीं, काठमाण्डौ ।

उपरोक्त विषयमा अपर तामाकोशी हाइड्रोपावर लिमिटेड, माथिल्लो तामाकोशी जलविद्युत आयोजनाको प्रवेशमार्ग सुदद्वीकरणका लागि अधिग्रहण गरिएको जग्गाको मुआब्जा रकम त्याहाँ कार्यालयले यस कार्यालयको प्रतिनिधिको रोहवरमा सम्बन्धित जग्गाधनी एवं घरधनीलाई वितरण गर्नु हुन अनुरोध छ।

> (की धींकृष्ण श्रेष्ठ) वम्ख जिल्ला अधिकारी

२०६४/७/८

20६५ अयोज 25 वधवार



#### वेपाल सरकार पृह मन्त्रालय

#### जिल्ला प्रशासन कार्यालय

चंरिकोट, दोलखा

## जग्गा प्राप्ती सम्बन्ध स्वता

(प्रयम पटके प्रकाशित मिति २०६४) ०२(२६)

पाल विद्युत प्राधिकरण, माथिल्लो तामाकोशी जल विद्युत आयोजनाको सिंगटी देखि लामावगरसम्म प्रवेशमार्ग निर्माणका लागि निम्न गा.वि.सं. मा प्राम्न वहाका निम्न किला नं. हरको जग्गाहर मध्येवाट निम्न उल्लेख भए अनुसारका जग्गा र अधिप्रहण गरिने क्षेत्रफल भित्र बनेका घर, गोठ, पर्खा मेत स्थायी रुपले अधिग्रहण गर्नु पर्ने भएकोले जग्गा प्राप्ति एन २०३४ को दफा ९ को उपरफा (१) को प्रयोजनको लागि सम्बन्धित, सबैको जानकारीर गिए यो सूचना प्रकाशित गरिएको छ । यो सूचना प्रकाशित भएको मितिले सीही ऐनको दफा १० अनुसार १५ दिन भित्र सरोकारवाला व्यक्तिहरू आव्जा दावी गर्न आ-आफनो हकदैया वा भोगचलनसम्बन्धि सबुद, निस्सा तथा प्रमाण सहित शितपूर्वक निवेदन यस कार्यालयमा दिनुहोला । तोकिएर यादिभित्र निवेदन निवेदन निवेदन युजारको खण्डमा कानुन बमोजिम हुनेछ, र पिछ, कुनै वजुर लाग्नेछन ।


प्राप्त गर्नुपर्ने जग्गाको विवरण


गा.वि	.स. : ल	ाद्क ं	<b>जिल्ला</b>	ः दोलखा				
से.नं.	वाई.नं	किता नं.	श्रेष्ता अनुसारको क्षे.फ. (ब.मि.)	अधिग्रहण गरिने क्षे.फ. (ब.मि.)	किसिम	विरह	ल्तामा धनिको नाम, पर र चतन	कैफिर
1	5	9885	<b>5</b> .4	X.	सिम'ः	घर.ः	ीन कुमारी खडका लादुक-द	
?	ζ	9880	χο	98	सिम	घर	मोहन कुमार श्रेष्ठ, बुलुङ्ग -=,	/
3	ς .	१४४६	900	३२	सिम	घर :	वुलंबीर यामी आतम्पू-३	
8	5	9888	980	ሂሂ.	सिम .	घर	केदार खडका लादुक-१,	
X	5	dara	. १२४	ሂሂ	सिमं	घर	'सता उप्रेती बुलुइ-२,	
Ę	5	የሄሄን	१९०	50	सिम	घर 🏑	नक्ष्मी खडका जादुक-८,	
<b>9</b> .	5	१४४२ -	980	<b>90</b>	सिम	्घर	धन बहादुर गुरुङ्ग, मार्बु-१	
ς	5	ने४४व	હપ્ર	<b>३३</b>	सिम	घर	छत्र बहादुर तामाई चैंबु-९,	~
९	5	१४४०	<b>9</b> 0	२०	सिम	घर	रुद्रः गिरी लादुक-८	1
90	5	१४३९	૭૦	9४ :	सिम :	घर	पदम बहादुर पाण्डे, वावरे-७,	V
		A TO	HE SEOM AND	74.70 Mir	THE	"सिम"	वित्र स्थानिक स	POEE19
97	5	र्१४२५	<b>४</b> ३५	₹ <b>0</b> 0	मकै	सिम	धनराज गिरी साद्क-८	
93	5	ooxp	9480	.९५०	सेवा केन्द्र	सिम	सरकारी भवन (सेवा केन्द्र) सिंगटी लादुक-प	
98	5	१४७५	990	94	सिम :	घर	शंकर बहादुर खडका लादुक-३,	
94	5	१४७६	<b>২</b> %০	<b>८</b> र	सिम	घर .	राम चन्द्र खडका, लादुक-१	
98	5	6.8120	्रच्य	Εģ	- सिम	घर	भरत खडका, जनार्दन खडका, लादुक-१,	
90	<b>E</b>	१४७८	२३० .	९०	सिम .	घर	वियेन्द्रं कुमार पीखरेल लादुक-द	
94	<b>E</b>	१४७९	9'90	88.5	, घडेरी	) HE	्रयामराज खड़का, लादुक-३,	
98	5	dreo.	934	٠ پرف	घडेरी	सित	रक्मराज खडका, लादुक-२,	
२०	5	. 48 49	974	ં ૧૦૫	घडेरी	सिम	्गोपाल सहका, साबुक-३	
79	5	१४८२	१५५	<b>ባ</b> ሂሂ	घडेरी	'सिम	्रांमछिरी शेर्पा, पंखु-६	पुरै
22	5	१४,२३	१६१९०	9000	चाहार -	पर्ति	बोनी बिम महादेव स्थान	-
गा.वि	त.स. लाग	<b>ीडांडा</b>	बड़ा नं. ६			4		
٩			Roa	YOU .	धान	दोयम	बिन्ती बहादुर श्रेष्ठ	कि.नं । ध फोड भई कायम
सा वि	व.स. लाग	मालगर '	वडा नं. ६	<u> </u>	L	<del></del>		
A se	**************************************		MANUAL TO STATE OF THE STATE OF	quy	ुधान	्रभार	गोरानेश्वरी सामुदायिक विकास सहकारी संस्था लि.	२५ वःमि अधिग्रह



उपि लय दोलावाडा प्राप्ति संस्थि हाशिरान् दाहान है। आर्यानलाम, माविरेल वामाने ही वलानिया आपेजना है। प्रवेश मार्ग अन्टर्स है। एता दिंग है। (वण्डके। सडव युद्धे वरण का लागेरा उपियादण, जारूरी, जार्गाने। मुमाल्या कियापाद, नारी किन पंद्राधिकार हिल्ला उपालिका किन वर्तान्य क्रांट गार्टि ह 34/64/10 (१) अग्निन्द्रान्या कारिराम दाहालं वि अद्यान्द्रा दोलाका (१, मा पो फा की कालराम द्याला मालपोत नापेक राज (3, नि स्वापि द्या अभ वश्वास्तिम्ला) (8) नि का निर्देश श्री निर्मादेश प्रसाद मादन ! (del) स्तिराङ भी अनुप्रकुमा छेडेला (9, 111/9E/52 9,500) 7. 8, OFFIE (2, डिनी छ न्यापान ने छ. (२, वर्षाम पतानी ने. उ. पा नारगे वर्षे Lot/(101 13)+ (४) नर वरापुर पाउन राष्ट्रकार माहत हरणा अभारम निर्नापी अव्हान 7.3.41. 2191915 (6) तलासी गराहर कोटा का उद्गा शिक्त का (पालक) ्ट, राजेन्द्र दुवेडी गा । दि ए सम्पेद लादुक (६) या व विद्या वराष्ट्र थापा मापितना मामोनामी में हि. अपीयाना (90) हैं ।। युडामणी निरीला ११) ४-४.% तारा नहार नाकी (92) (4.8.13.34. 12-3 3/36 - 12. 31. 31. 5/5/(4) (वक्) व्यान्धा हेन प्रदार भट्टराइ (१४) नारधुर राम असार जमाला ना दोलाक हिगरी सड़ डिमार का लगाड़ी जागा प्राप्त एन ०१३ वी दयाई वर्गान क्रित 05812125 र निर्मि ०६४18125 के मा. प. मा प्रमाति

क्राकार अन्यार अध्यारका गरिष्का जनगर्दिन, मुझाल्यर रेन के, इसर ११ वरो के के वाहित सामित्र अरामके नेहक कर तपतील बने। लपबील मान्योहना तामानारो जालान्य द्वापी जानान, अनेरा मार्ग पुर्टी हरण अन्तरात होलाक - रहारी रक्षा भी त. प. राह गत डाउर राह राहा वस्त कारेड, बार डालाल बिलान हडार कि र लाहुड गार्वि स वडर नं त रिगरी वजार मोस्का स्थन-बीत गा रिंग सं सान्येत में पा का अतिकियी राजेन ति पारी अतिकियी हिंदिन में नार अपने पताने पता को सल्य मालपेन नापिलप दोलाका को रामिएर राज प्रयोगानका लामिस नि रण गरेका द्वल्याद्वन न.पा.क्रेंच्युः न्या प्रमा प्रमान न.पा.ली रा १ वर व्यात्री गरिता मुल्या इन ११ NO211 9147 KO 2028 97551 95 81 345 51 9 (5) (10) 437 6175 464 746 (16) 374121801 211(8) 1727 वर्गाणिय युवार्डिश्व गरी मुक्तावना वित्रण भने निर्ण (१) चार छोडी भरते हो भी ते पा राग्ने पात देति द्वारा वस्त डाटा देगां रोलावा कुमार एक अवल रोयम सीम न्यारार तद्यार एक मुद्या सुरुपार्यन गरी एउँ (क) रोलावा को नारं देउमा करा न ए कि न. 69 ८ १४३४ देरी पड़ा न. ९ को कि. नं ३८,३८ दक कि. ८,००,०००१- (अहर लाए) प्रतिरोपरी (वि) वहा न देवी कि न उत्तर देशी मानी वहा न र को कि न 980 Hm 4-48/ 5151 ( 3123131 HED 6: 3,00,0001-(E. MIL.) . 516 रोपनी लार्षु हा । भे दिन दिन दिन लामी हा हा ने क्रिकि 018/2/23 ने में में मा स्वार प्रकाशित Pa: 4: 95/ T. C 97 22 Part 1371EC 5/200001-( देह लाए ) ८ मोही कुलामा उल्लेखित कामीडाडा गा । दि । ६: ५5) नं ह िन. न. 9235 का नारण प्रात्योपनी क २००,०००/(दृह लात , द्वल्पाइन मही मुख्याला वित्र ए। मेर्ट विकिप निर्मा





But MA dest Com and & sint Pan Arm, Jailon 23 00 1919 1919 Por con 13 Par 12) Af 71/3/101/2/ Emin 6,414 मारेकार है त्यार किया के किया है निक्र के किया है निक्र के किया है निक्र के 2 ml 91 Pens Q 2014 41 AB. 4 48.4 48018 716 Bile 18012 2012 (m) 20 (coly 212 41) (9) J. 13. 8. A + There of 87111 कार्याणता निद्धार भी साम्यान वहादर श्री ह Cuf & fair 4 Elow 13. 18. 4. 41 5 50 000 18. 60. 18. 81. ---- कामित्रत 9) कर्ती लाक नेपाली छाउँ जामीय प्रभारत की प Andy 1 7 ATT, 84736 300 10. 3. B. yan 12 7 (1) कामिलला लाम प्रकी मल विष्युत द्वापी कार्य प्रवास भाग देंग लटक कारमा तिकाम गरि कार महार महार महार कार महिल्ली कार मानी। मिन J. P. D. B. D. B. D. Elera Ed AUNA, 4) 2010 (4) 2010 50 स्विर्मे के कि के कि के कि निर्मिष्ठ के यो प्राप्त के प्राप्त के कि निर्मिष्ठ लाहि भागी के लाइन 15 (31571) 863 ASTA dUSSICTE 2127 95 OF OF Moty auto

अपर तामकाशा हाइड्रापावर लामटड मापिल्लो तामकिशी जलविद्युत आयाजना

मुआब्जा वितरण विवरण

を対してでは कैफियत जिल्ला : दोलखा 17 बन पुजी क्षेत्र मोहिको नाम, थर वतन ていかが アア F STORE दोलखा प दोलखा प दोलखा ४ दोलखा प |दोलखा ८ । नेवाज १ दोलखा ९ : दोलखा ९ दोलखा ८ ८ दोलखा ८ मक्ष्ण गाव टार्सेका क्रिका निल्ला १९ त्रोत्राचा ७ ताम्बन्धाः प लामीडाँडा दोलखा ९ दोलखा ९ दोलखा प दोलखा ९ दोलखा प वतन दोलखा २ दोलखा २ नापीमा रेकर्ड नभएको०८ अन्। कु साविक कि.नं ३७ बाट कि का मए जग्गा धनीको नाम, थर दिल कुमारी कसजु OK भिम मा.वि. , बोलखा 🔿 श्याम कृष्ण मास्के OL मुक्ती लक्ष्मी श्रेष्ठ OL फिषिन्द बहादु श्रेष्ठ 0८ नाल बहादुर श्रेष्ठ ०८ गतादेवी श्रष्ठ ०८ मक्ती नक्ष्मी श्रेष्ठ ८८ आनन्द बहादुर श्रेष्ठ 👀 संदर्शन श्रेष्ठ न्द्रेत क्षेत्र, घडेरी, दोयम किसिम मके, दोयम मके, दोयम दोयम बांभी, सिम मके सिम मके, सिम मके, सिम घर, दोयम 惟 **बह 'प्रबार** बड विक टिंदि । विक २०४,४२६.६२ 934,509.00 934,509.00 कहं रहा है कर 15,042.34 58,844.98 23,456.59 TO 050 05 रु व्राच्या 03,293.39 38,392.59 33,027.06 23,456.59 ीत,त७०.१४ 23,4 GU. ER 23,446.69 मुआव्या पाउने जम्मा रकम 500 000 DO मुआब्जा निर्धारण दर 600,000,00 400,000,00 400,000,00 400,000,00 400,000,00 400,000,00 400,000,00 500,000,00 400,000,00 400,000,00 400,000.00 400,000,00 500,000,00 500,000,00 400,000,00 400,000.00 200,000,00 00,000,00 £00,000,003 400,000,00 ED0 000 000 (प्रति रोपनी) गा.वि.स./न.पा.- भिमेश्वर न.पा. साविक दोलखा गा.वि.स. 0.3880 अधिग्रहण गरिने क्षेत्रफल 9. पर्ध 0.0384 ०. रथप्र 60 4 P.O 0.9059 ०.०२९५ 0,0%0.0 0.0893 0.936g 0.035 ०.१५७३ ०.०४९९ 0.0384 0.0384 0.9998 0.0384 मडक सुधारको लागि रोपनी 30 मिटर 900 200 20 34 0 \* \* & & 3 8 वंस श्रेस्ता अनुसार 900 अ.फ.(व.मी.) रहेश् र्वत्रेव् 3980 र्४९१४ 9005 990 8 938 น 0 938 किता न वार्ड नं त्म.

अपर तामकोशी हाइड्रोपावर लिमिटेड माथिल्सो तामाकोशी जलविद्युत आयोजना मुबाच्या वितरण विवरण

दोलखा	कैफियत						1	16	1				5	(C) (C)				8	ا اعا			TE OF	,			)	
जिल्ला : दोलख	मोहिको नाम, धर वनन			7	_			45590 1200	>	. \	Ż	टंक प्रसाद श्रेष्ठ	काली चरण श्रेष्ठ	7	न्माइला थामी		7	4	6 27 115 25			मित्रास्त्र		j	स्क्रावान हत /	なは	)
	बतन		दोलखा प्र	दोलखा प्र	दोलखा ८	दोलखा ६	दोलखा ७।	西井中子	दोलखा प्र	दोलखा द	- June	दोलखा ७	दोलखा ७	दोलखा ९	दोलखा ७ ।	AND THE PERSON OF THE PERSON O	दोलखा १	तौथली ४	म.च.ज.	दोलखा १	दोलखा १	दोलखा प	दोलखा ९	दोलखा ५ ६	दोलखा १	दोलखा ७	दोलखा द
	जग्गा धनीको नाम, धर		ओम कुमारी श्रेष्ठ	पूर्णलक्ष्मी श्रेष्ठ ६ ६	सुदर्शन श्रेष्ठ ८ ८	विर शंकर शाही, पूर्ण बहादुर शाही ८८	दामोदर मास्के ० ८	कणा लक्ष्मी राजमण्डारी	田町 四部 第四の	THE STATE OF		जगनाथ मास्के	जरान्नाथ मास्के	रमेश कुमार चाकुबजी ८.८	जगन्ताथ मास्के ० ८	The state of the s	गोपीलाल थामी	केटार कार्य च सम्बद्धाः	Sun lin the land	सोम बहादुर थामी	कालु थामी	लक्ष्मी नारायण श्रेष्ठ, विष्णुकमार श्रेष्ठ, जंग बहादुर श्रेष्ठ, महेन्द्र श्रेष्ठ	चन्द्र कृष्ण जोशी, ओम कृष्ण जोशी, श्याम कृष्ण जोशी	लिलादेवी प्रधान	इन्द्र प्रसाद सुवेदी स्टेशांपि दुर- प्र	सानुमैयाँ मास्के	देव नारायण श्रेष्ठ
	किसिम		सिम घर	मके, दोयम	मके, दोयम	मके, दोयम	मकै, सिम	मके, दोसम	<b>康</b> 。	中中	18 公司	मके, दोयम	मके, दोयम	मकै, दोयम	मके, दोयम	A STATE OF THE PARTY OF THE PAR	मके, दोयम	मझे सिम		घरवारी, दोयम	मके, दोयम	मके, दोयम	मके, तिम	मके, सिम	मके, सिम	मकें, सिम	मके, दोयम
2	मुआच्जा पाउने जम्मा रकम		4,598.83	のた みのりのみ>	የዓ ማድ አካ	४४. यह ४ कि			THE PASS SCHOOL	BOS SXX48	THE OUT OF THE Y		45,989.77	१६३,८१४.३१	२०६,३९२.२६	manual Artifoly Amend Manual Com	४९,१४९.०२	95 COE 33		१९,६५६.४१	११,७९३.५४	१९,६५६,४१	32.863.06	99,580,00	አጸ'666'አጸ	२४, ७६,७,०	१३,७७६.६६
	मुआब्जा निर्धारण दर (प्रति रोपनी)		\$00,000,003	600,000,003	\$00,000,003	600,000,003	600,000,003	00 000 003	marshado o o o o o o o o o o o o o o o o o o	Procedo Copo Opporo	500,000,00	_	600,000,003	600,000,003	600,000,003		00.000,000	00'090'0}		00'000'006	00'000'006	00.000,006	60,000,00	60,000,00	80,000,00	60,000,00	00.000,000
ा गा.वि.स.	सडक मुधारको लागि अधिग्रहण गरिने क्षेत्रफल	रोपनी	0,00%	०.०७५६	0.9986	0.9988	0.0953	1 3386	and the state of the state of	and population	0,0333	0.93%	0.0953	0.45%	0.3880	0.9955	०.४९१४	0.955.0		0.9988	०.११७९	0.9888	०.११७९	0.9888	०.४०१२	०.३७४२	o.१२७म
साविक दोलखा गा.वि.स	सडक मुध अधिग्रहण ग	वर्ग मिटर	×	0 %	900	906	o × .	100	David Charles	war Charac	363	တ္တ '	۸ ۲0	300	*50 G	800 m	540	76		900	0,50	900	O <sub>U</sub>	900	<b>ጓ</b> አአ	0%6	کر س
भिमेश्वर न.पा. सा	श्रेस्ना यनुमार क्षे.फ.(व.मी.)		180	ใน	उद्देश	કે કે ક	ારફા	- Brok	- Addition	Anton middle Barner	9890 ···	· አጴፅ	१०१८	रेश्वर	ी अवि	TAKE THE PERSON NAMED IN COLUMN TWO IS NOT THE PERSON NAMED IN COLUMN TWO IS NAMED IN COLUMN	म्बद्	OSKE		አት ዶ	रेड्र	४०६६	አየሃ	90રે	አአะአ	<b>አ</b> とአ 6	३५४
	किता नं		100	XX	2	रुक	×	3	7	A STATE OF	て	335/	330	334	33%	A	^क≿४७	99 24		४३३४	4539	११ न ४	११८४	9966	১৯৮৮	9968	1950
गा.वि.स./न.पा	यार्ड मं		r	ห	រេ	រេ	Г	-	5	2	4	ր	រេ	រ	៤	S Complete	σ.	0		<i>-</i>	<u>-</u>	<b>б</b>	<i>-</i>	6	6	<i>-</i>	6
म.वि.	'Fं Æ		75/	3	<u>۾</u>	ᇭ	33	*	1	A	X	کیر	4	*	80	7	25	K		> >	≯ >>	, de	ອ ຯ	ჯ ~	6× 6	٥ ۲	<u>~</u>

अपर तामकाशी हाइड्रापवर लिामटड माथिल्लो तामाकोशी जलविद्युत आयोजना मुआब्जा वितरण विवरण

رسی

																								3.4:	·				
जिल्ला : दोलखा	कैफियत			1						心で													1/2/	1. 4. H					
जिल्ला :	मोहिको नाम, थर वतन			स्वाया राम्या						प्रमः सन्यना मिकाका				खङ्ग प्रसाद स्वेदी	नन्दलाल सुवैदी	खङ्ग प्रसाद सुवेदी	नन्दलाल मुवेदी	,	r (		24. 4. 632 18237		からいったがいちは	स्क्रिक्टर जन्म	i		कमल प्रसाद सुवेदी	Ĺ	:
	बतन		दोलखा ८ 7	दोलखा ४	दोलखा ९	दोलखा प	दोलखा द	दोलखा १	:	दोलखा 9	दोलखा १	दोलखा १	दोलखा १	ल.प्.न.पा.३	ल.प्.न.पा.३	दोलखा प	दोलखा प	दोलखा १		दोलखा १	दोलखा १	दोलखा १	दोलखा १	1	दोलखा १	:	दोलखा प	दोलखा १	दोलखा १
	जग्गा धनीको नाम, थर		विष्ण् माया श्रेष्ठ	मिश्री देवी प्रधान	चिनी श्रेष्ठ	फनिन्द बहादुर श्रेष्ठ	लाल बहादुर श्रेष्ठ	कृष्ण प्रसाद सुवेदी		सिर्ण ग्रसाद स्पेदी-	कृष्ण प्रसाद सुवेदी	गुणराज स्वेदी	ख प्रसाद सुवेदी	सकुना श्रेष्ठ (मलेकु)	सकुना श्रेष्ठ (मलेक) बी-ए-यिभण्यी	तिर्ध बहादुर श्रेष्ठ	तिर्थ बहादुर श्रेष्ठ	प्रेम प्रसाद सुवेदी	जंगल	खङ्ग बहादुर सुवेदी	इन्द्र प्रसाद सुवेदी	इन्द्र प्रसाद सुवेदी	इन्द्र माया सुवेदी	नापीमा रेकड नमएको स्ट्रा प्र. हार्डान	नन्दमाया दाहाल	नापीमा रेकर्ड नभएको	भिम मा.वि.	चित्र प्रसाद सुवैदी	भवमाया सुवेदी
विवरण	किसिम		धान, सिम				मके, तिम	मके, सिम	जंगल	मकै, सिम	मके, तिम	मझे, सिम	मके, सिम	मकै, चाहार	मके, चाहार	मके, सिम		मकै, सिम	जंगल	मकै, सिम	सिम	सिम	. <	这一句	वा दि		मके, चाहार		
मुआञ्जा वितरण विवरण	मुआच्जा पाउने जम्मा रकम		१८,६७३.४९	29,235,83	१४,९३५. प७	ጾፅ'ጾέአ'òጾ	76,436.94	२२,९९८.००	1	94,504.33	SS 053 SS	२१,२२८.९२	ጾ <b>ፅ</b> 'ጾὲአ'ኔጾ	१०,२२१.३३	४१,६७९.४८	२२,९९८.००	क्र, १ त १. ७४	४६,६१०,४५		३९,५०४.२२	34,349.43	१४,१४२.६१		6065	965,49	31	80.XFX.8	38.88506	38.86306
	मुआच्जा निर्धारण दर (प्रति रोपनी)		64,000.00	60,000,00	64,000.00	40,000,00	00'000'0	00'000'0	1	60,000,00	60,000,00	\$0,000,00	60,000,00	00'000'01	a0,000,00	00'000'0}	00'000'08	00'000'03		00'000'0	60,000,00	00'000'0\	!	40.6Dd1-	15,080 F	1	40,000,00	60,000,00	60,000.00
ग गा.वि.स.	सडक सुधारको लागि अधिग्रहण गरिने क्षेत्रफल	रोपनी	- वेडेहेर-	०.२३४९	०.१५७३	०.४५०४	०.२९४८	አአአራ o	प.९४३७	0.95%	0.9988	०.२३४९	ጽዕአአ'o	0.9ನಿಅದ	०.४२०९	०. २४५५	०. ५३५४	0.8380	४.९६३२	०.४४२३	0.39.39	०.१५७३	०.०३९३	0.0383	0.9988	0.095	૦.૧૧૭૬	9999.0	9999.0
विक दोलह	सडक सुध अधिग्रहण ग	वर्ग मिटर	၀ၜႃ	930	ų v	रुद०	०४७	930	<b>ዕ</b> ሕአጻ	አን	900	930	१५०	Ƴ	रहर	930	४५४	350	- ४४ ४४	, २२४	200	n O	(2)	8	006	0%	0,	03	60
भिमेश्वर न.पा. साविक दोलखा गा.वि.स.	श्रेस्ना अनुसार क्षे.फ.(व.मी.)		- ५५०	2 ko		၀၀၈၆	१९२४	አአነት	१८६३३३	- 96-74x	४५४	አጹとし	Xoto /	00၈	স্কুচ্ছ	रहिष्	3250	४४ १०	१६६१३४	አንέጻ	ಕ್ಷಿಕ್ಟ	०२४६	990	4393	8228	15.49.CD	አአዕと	:	<b>አ</b> ≿୭
	किता मं.		-02 fb 1	. 99 89 .	-5×66	75066	9989	498.4	~xxbb	13-95.2	76366	19१६/	79766	4945~	444	9943,	14x8/	9943	3488	7386	१२९६/	^७५८७	-9378.	3230	१३९८√	9393	33%	<u> ११५५</u>	1980
गा.वि.स. / न.पा. –	व ति न		<del>م</del>	٠.	ـــــ	<i>-</i>	<i>-</i>	<i>-</i>	<i>-</i> ,	5	σ.	<i>-</i>	<i>-</i>	<i>-</i> -	- -	<i>-</i>	<u>-</u>	-	<u>-</u>	<i>-</i>	<i>-</i>	<i>-</i>	•	<u>-</u>	<del>с</del> :	-	<i>-</i>	<u>-</u>	<i>-</i>
मा.वि	सि. नं		¥	EX	*	왕 왕	ም አ	ه ا ا	r r	ST.	O. 3.	m,	m C	M.	>> w* ~-	ሙ ጋና	س س	න න	្ត្រ ្	w.	စ္ခ	5	ر م	( G3	ჯ •	გ ე	<u>ર્જે</u>	<sub>ອ</sub>	្ត ទ

अपर तामकोशी हाइड्रोपावर लिमिटेड माथिल्लो तामाकोशी जलविद्युत आयोजना मुआञ्जा वितरण विवरण

			मुवेदी				
मोहिको नाम, धर वतन			कमल प्रसाद सुवेदी				
वतन		दोलखा १	दोलखा प	_			
जरता धनीको नाम, थर		खङ्ग बहादुर सुवेदी	मिम मा.वि.	जगन कि कर का मुख्य प्राप्त	बिल्ही मुख्या प्राप्त प्राप्त	जंगल	
किसिम		मके, सिम	१४,७२४.१२ मकै, चाहार	जंगल	खोल्सी	जंगल	
मुआव्या पाउने जम्मा रकम		be '3ရဝ'ရ	১৮.४১৯,४৮	1	1.	1	४, १ वदद, ९९६. ३४
मुआच्जा निर्धारण दर (प्रति रोपनी)		60,000,00	40,000,00	1		1	
सडक सुधारको लागि अधिग्रहण गरिने क्षेत्रफल	रोपनी	०.०७८६	0.9986	०.४५२१	०.४न९७	9.0808	१८२४१ ३४. ८७४९
् सडक सुध अधिग्रहण ग	वर्ग मिटरं	0,8	906			メ メ メ	१८२४१
श्रेस्ता अनुसार क्षे.फ.(व.मी.)		OREB . NORBB	<del></del>	40640	2930	८ ३५ ७५	
किता नं.		10×6√	18 x x	07.8	NA ST	335	
वार्ड नं.	<u> </u>	6		6		រ	
क्षे. न		5	S S	นี	น	ជ	

अपर तामकोशी हाइदोपावर लिमिटेड माथिल्लो तामाकाशी जलविबद्धत वायाजना

मुआव्जा वितरण विवरण

चंत वहाड्य धामा (क्षेत्राक स्तिष पानी (अंत्राच्छा 200 कैफियत जिल्ला : दोलखा A. Co. 1241 12.1 公子の日の江 टा.चे.गर्ने पर्ने न्म बहुत् मोहिको नाम \* \* N. धर वतन のア क्षमावती ४ BASSOCIATION AND THE BATTLE OF YOU Series of the series **्रा**धमावती ५८ . .... १८ १८ १८ अमावनी ७ **अस्तिमावती** ४ क्षमावती ४ असमित्री ४ क्षमावनी ४ क्षमावनी ४ भिष्म वर्ता क्रि क्षमावती ४ क्षमावनी ४ क्षमावनी १ समावती ४ क्षमावती ४ क्षमावती ४ श्रमावनी ४ क्षमावनी ५ व्रमावती ४ क्षमावती 🔾 0 र समावती क्षमावती वतन श्रमावती क्षमावती OK Y **社** जग्गा धनीको नाम, थर पदम बहादुर थामी 1 लाल बहादुर थामी धन बहादुर बुढाथो तम बहादुर धामी विश्वेश्वर थामी । भीम वहादुर धामी चोक बहादुर थामी मान बहादुर थामी धन बहादुर थामी मलराम थामी 人 मलराम थामी 🕽 सुन्द्रावती प्रा.वि. लक्षमण, थामी • पञ्चमान थामी हरिमाया थामी माइली थामी स्इलेन षामी इस्ते थामी ने धामी गोरे धामी गोरे धामी किसिम मके, सिम 华 OE 2006 00.093,000 35,898.85 39,583.35 . रे१,ररेट. ९२ ₹, 50€. ₹3 82,840,587 90.0939 43,062.30 5,584.3c \$ 00E.39 4,306.23 १८,३०४.२२ a,a84.3a T,308.43 3555X3 98,942.59 9,950.58 8,842.59 ३०११०.६१ 38 283 01 मुआब्जा पाउने जम्मा रकम 60,000,00 30,000,00 80,000,00 मुआञ्जा निर्धारण दर 60,000,00 80,000,00 30,000,00 60,000,00 80,000,00 00 000 0 80,000,00 80,000,00 80,000,00 60,000,00 \$0,000,00 80,000,00 80,000,00 30,000,09 30,000,00 40,000,00 80,000,00 30,000,00 30,000,00 30,000,00 000000 (प्रति रोपनी) 0.5850 ०. २६५४ ०.४३२४ 0,0490 0.00gg & अधिग्रहण गरिने क्षेत्रफल 0 X C C 0.45% 0.95% 0.0% प्रश् 0.9888 0.0%53 ०.४९२६ 3000 ०.३१४५ ०,४७९८ 0.0प्रदर्भ 0.3880 0.3×35 0.0889 ०.१५७३ 0.0%=3 ०. र३४९ 0.9988 0.986 सडक सुधारको लागि रोपनी - See वर्ग मिटर -00xλ'ς ... 900 300 330 380 93% क्षे.फ.(व.मी.) .वि.स./न.पा.- क्षमावती गा.वि.स. श्रेस्ता अनुसार 9350 **७**७४६०२ १२२६० 100 8 360 किता नं 3505 n O で記せ वार्ड मं <u>'Ľ</u> 

टेडवहप्र (को अञ्चा कोइमण वासीका

बचर कामकोशी हाइस्ट्रोपावर सिमिटेड मामित्नो कामाकोशी जलविद्युत आयोजना मुबाञ्चा वितरण विवरण

B. न. 94 (प्रकार) कैफियत : दोलखा が、「は、これ में निया मोहिको नाम, トンラの大 जन्ता थर वतन x ca 1 दिर बहादुर थामी (का निव-धम्मी) क्षमावती ५ हस्त बहादुर थामी सम्बद्ध थामी क्षमावती ४-क्षमावती ४ क्षमावती ४ क्षमावती ५ किन्यी मण्या पाछ्ड) क्षमावती ४ क्षमाबती १-प्रमावती ४ (मान्त्र) क्षमावती ४ न्नमावती ५ क्षमावती ५ प्रमावती ५ क्षमावती ५ शमावती ४ |क्षमावती ४ क्षमावती ४ भमावती ४ त्रमावती ५ क्षमावती ४ वतन だっている दल नहादर भामी (5वल वहादु ( पार्म) बालानन्द थपलिया प्रणी नहाट्ट (को त्रामम Kin S नापीमा रेकर्ड नभएको निष्या जग्गा धनीको नाम, थर अरुण बहादुर बुढाथोकी नापीमा रेकर्ड नमएको नापीमा रेकर्ड नमएको धन बहादुर बुढाथोकी ादम बहादुर थामी ८ गोपाल वहादुर थामी म्न बहादुर-धामी विष्ण माया पाठक हस्त बहादुर थामी पूर्ण बहादुर थामी हकं बहादुर थामी まれては一年出り 289001-cn-th. |पहिरो, सिम किसिम मकें, सिम धान, सिम सिम मकें, सिम मके सिम धान, सिम मके, सिम 中中 मुक्त राष्ट्रेय. ०७ मे४,१४२.६१ १७,६९० ७७ P3.5×P, 8P E, CX4, 3C 5,5 XX 3C 88,238.89 83,840,58 ४२,४५७, ८४ 次 中山大 ४०,६नन. ७६ ¥6.४05,PP 3,435.94 १२,३८३.५४ 83,890.99 १०,६१४ ४६ 28 494 98 中午 日日日十七十 मुआब्जा पाउने जम्मा रकम ولا,000,00 1000 मुआव्जा निर्धारण दर 30,000.00 60,000,00 80,000,00 80,000,00 30,000,00 80,000,00 80,000,00 90,000,00 60,000,00 94,000,00 60,000,00 80,000,00 40,000,00 80,000,00 40,000,00 00 000 0 000000 (प्रति शेषनी) अधिगृहण गरिने क्षेत्रफल ०.४१२८ 0.3533 ०.४४.२ 26620 EGAL O ०.४३०७ ०.४अद ०.४७व 0.0383 ०.२३४९ 0.9966 ०.१५७३ 0.8853 0.0383 ०.१५७३ नडक मुद्रारको लागि 0.9966 0.9888 रोपनी 330 वर्ग मिटर 0 99 320 930 900 30 ा.वि.स./न.पा. – समावती **या.वि.स**. श्रेम्ना अनुसार क्रे.फ.वि.मी.) 9080 र्न ७० 3050 100 9350 9820 530 600 **ጓ** ३६८४ 8 8 9 5 48.6 र हुई 303 549 क्ति न × 6× बाड न म्

ार ता हाड्यार लि माथिल्लो तामाकोशी जलविद्युत आयोजना

मुआञ्जा वितरण विवरण

TRIBLES OF THE PROPERTY OF THE 1.22 अवद्दान्य भा कैफियत : दोलखा 名にありま मोहिको नाम, JOHN TICH み जिल्ला धर वतन NY 9 (i) ٨ がつ Ö N-GJA क्षमाबती ४. क्रिक्र हत्त्र अमावती ४ क्षमावती ४ अमावती ७ भमावती ४ े हैं था बात असमावती ४ क्षमावती ४ क्षमावती ४ भमावती ७ क्षमावती ४ शमावती ४ क्षमावती ४ क्षमावती ४ क्षमावती ७ क्षमावती ७ क्षमावती ४ क्षमावती ४ **-**क्षमावती % क्षमावती ४ क्षमावती ४ थमानती ४ वतन क्षमावती S O **是** S S वल वहाद्र नापीमा रेकर्ड नमएको जिल्ला प्राथा ध ममनी प्रसाद पपलिया जीत्रात्राद्विश समेदी धत कुमा जग्गा धनीको नाम, थर मान बहादर थामी- श्री लक्ष्मी प्रसाद शिवाकोटीड्र डम्बर बहादुर सुनचिउरी लक्ष्मी प्रसाद शिवाकोटी लक्ष्मी प्रसाद शिवाकोटी विष्णु प्रसाद शिवाकोटी मोहन लाल शिवाकोटी नक्षी कुसार शिवाकोर्ट रिक्न दिस् स्मीमा रेकर् नमएको मोहन लाल शिवाकोटी कृष्ण प्रसाद शिवाकोट नर बहादुर विश्वकम मान बहादुर थामी धर्मानन्द मैनाली धर्मानन्द मैनाली सिता शिवाकोटी कृष्ण प्रसाद सुवे क्षमावती मा.वि. पन्चमान थामी अम्बर बहादुर कुमार सुवेदी गोपाल थामी दक्त नास्र किसिम प्रम तिम मके सिम खर, चाहार यम् निम मके, सिम सम निम सिम सिम सिम सम मकें सिम धान, धान मुक 놡 05.0F8, P3 96,2601 76,436.94 88,598.59 ০৮.४४७,१६ 34,349.43 99.09.39 中でスタンカー 5 300 X र् ४३८ १४ KE, 304. 22 58.83 50 336.66 4,503.09 4,344.69 39.20×.9x 1256 3E 93,009,49 89,049.48 38.883,06 30'888'0E 86902.5X मुआब्जा पाउने जम्मा रकम \$K,000.00 मुआब्जा निर्धारण दर 00'000'05 00'000'0 80,000,00 34,000.00 34,000.00 94,000.00 80,000,00 00'000'0 00'000'00 ००'०००'४१ 94,000.00 34,000.00 ००'०००'४१ 7,000,00 30,000,00 84,000.00 38,000,00 000000 00000 22000 80,000,00 94,000.00 64,000.00 40,000,00 128077 (प्रति रोपनी) 2.6496 0.30% ०.४३२४ ०.११७९ ०.४७१ अधिग्रहण गरिने क्षेत्रफल 0.00gg ०.२९४८ ०.३३४२ 0,0%0.0 0,0%0.0 0.3885 0.9988 0.9999 0.09 5 0.930€ 0.9969 0.0% प्रमु 0.0986 0.0383 0.39.39 p-gord ०. ३९ ४५ 0.9969 0,9366 सडक सुधारको लागि 0.9059 रोपनी STOXE O Color (FO) 9800 90 वर्ग मिटर 100 gk 380 930 0 900 950 <u>ဝ</u> . 5₹ . 6 0 စ္စ . % 0,5 ဓ္က 03 0 **≯** श्रेस्ता अनुसार n.बि.स. / न.पा. – क्षमावती गा.वि.स क्षे.फ.(व.मी.) 300 8 **አ**ξχγ Kop 3840 5000 2390 240 9000 300 9300 9304 15 २५ 30, አዕአ १९३५ १६४४ 900 o K किता नं 45.75 XEX ୬୯୪ <u>૪</u> वार्ड नं مر بار. بار 5

अपर तामकोशी हाइड्रोपावर लिमिटेड माथिल्लो तामाकोशी जलविद्युत आयोजना मुआव्जा वितरण विवरण

10 : ol : दोलखा 年在下記 三日 90K SAMERA Sand Johnson न्यान्त्र पार्वास्त्र व्याप्त वतन मोहिको नाम, टा.चे.गर्नु पर्ने जल्ला SK SK DAY TA क्षमावती ३ प्तमावती ७ क्षमावती ७ state 3 क्षमानती 😘 क्षमावती ७ क्रमावती ३ क्षमावती ७ मीवती ४ The state of मुन्द्रावती ५ क्षमावनी ७ क्रमावती क्षमावती क्षमावनी क्षमावनी भमावती क्षमावती क्षमावनी क्षमावती क्षमाबती क्षमावती क्षमावती भ्रमावती हंसविर विश्वकर्मा अधिकार कर्य प्रतिहै। गीपाल प्रसाद शिवाकोटी, अभ्बिका शिवाकोटी दिपकराज शिवाकोटी, शिवहरी शिवाकोटी जरमा धनीको नाम, थर गोपाल ब शिवाकोटी करंप In your Anadel ओम ब. धिमिरे सुनुवार कृष्ण बहादुर विश्वकर उत्तम राज शिवाकोटी म्दमाया-शिवाकोटी खङ्ग बहादुर विश्वक राम प्रसाद शिवाकोत हरिमाया शिवाकोटी गमराज शिवाकोटी चन्द्र बहादुर थामी राम प्र.शिवाकोटी रत्न विर खाती रत्न विर खाती अर्जुन खाती किसिम 五百 धान-सिम धान, सिम २६,४३६.१४ १३,२६८.०७ 13,785.00 90,898,88 ではなが、みたった 93,989:08--८६,पन0,५३ 39.583.35 3, 435.98 19,00%.39 4,300.23 800E 39 २२,४०८.३० ४७, ददद. १२ 33.805.85 4-208-94 १६,वद्य0.५३ 3,434.94 30,898.88 मुआव्या पाउने जम्मा रकम 60,000,00 60,000,00 40,000,00 00.000.00 60,000,00 80,000,00 90,000,09 30,000,00 40,000,00 30,000,00 00'000'0 80,000,00 00'000'0 मुआब्जा निर्धारण दर 64,000.00 60,000,00 30,000,00 00'000'0 (0,000,00 64,000.00 34,000,00 94,000.00 80,000,00 \$ 0000 B 000000 (प्रति रोपनी) ४०,४० 0,5946 2086.0 0.0७८६ अधिग्रहण गरिने क्षेत्रफल 0.334% 9999-0 O. 34.35 ०.४२०९ 0.2884 0,040.0 0.0393 9.089 0.0383 0.0७पर 0.9968 0.4566 0. ጓሂሂሂ 90,4306 ०.४७९ 0.9996 0.4999 0.9966 सडक सुधारको लागि श्यमी वर्ग मिटर 030 130 OE 3-O. 920 35. 20 0 03 ૢૹૢ र्क् में फ (व.मी.) गा.वि.स./न.पा. – क्षमावती गा.वि.स. श्रेस्ता अनुसार .0x6x... 5860 0888 2890 ९६४ ४८२० 080 9350 38. 5 3064 १३०४ 36 12 X ξολ 25 6 ξο. Υ کر مر ح 3000 のならん किय ए 4887 483 486 7 600 303 1500 1.075 930 000 349 548 ENO. किता मं 303 7% 2097 'n वाड 80 90.0 8 स.न. 900 905 6

न्या ताक्षी हाइत्याप विक्रि माथिल्तो तामाकोशी जलविद्युत आयोजना मुआच्जा वितरण विवरण

					THERE					×	The state of the s	¥ 2	1/1	>			_ (									- 1	٧.	
दोलखा	कैफियत			M. The	नाममा	1				C		5 7 -	1803	1			1310		1	500								-
जिल्ला	मोहिको नाम, धर वतन		Z Z	में के में	अलहरका	1			ZK CK	8	T 5 4 1 1		208191308	)	OK	40	2064		S, S,	र निय	שבע	0 7	¥	오 소	OT/		त्तं त	
	वतन		क्षमावती ३	क्षमावती ३	क्षमावती ३	るを	समावती ३	क्षमावती ३	्रहामावती १	क्षमावती २	क्षमावती ३	क्षमावती २	क्षमावती २	क्षमावती २	क्षमावती २	क्षमावती २	STHEAT A	क्षमावती ३	किमावती २	द्रमावती २	क्रमावती २	क्षमावती २	7	क्षमावती २	क्षमावती २	क्षमावती २	क्रमावती २	क्षमावती २
	जरगा धनीको नाम, थर		अग्निक्क स्थापन सिन्	विश्वनाय शिवाकोटी	महालक्ष्मी शिवाकोटी	राष्ट्री रिगर निकास	कोटी 🕽 🖣	नर विर विश्वकर्मा े भ्रिक्ट अंधा अन् ए	जगन्नाथ शिवाकोटी	सोम बहादुर थामी	राज नहादर भामी	कृष्ण बहादुर शिवाकोटी ने छ ने हो भूर	क्षिव बहादुर शिवाकोटी 💍 🎉 🗸		न्मी	किराम् सहायुर्क निष्यकर्मा	चन कुमार श्रेष्ठ विद्यवनीत र स्थामकर	रत्न विर बाती	चतुरमान थामी	हंसविर विश्वकर्मा ट्रा. न्ये. पूत्र प्राद्र	क्ति-बहादुर-विश्वकर्मा	हिरा बहादुर विश्वकम्	नापीमा रेकई नमएको क्रां नह है। नह स्ट्रा	चतुरमान थामी	चतुरमान थामी	चन्द्रं ब. थांमी	· 16	चन्द्र कुमार श्रेष्ठ ग्रह
	किसिम		मार्केक्ष्मित्र	मके, सिम	मकै, सिम	मके किम	मके, सिम	मकें, सिम	मके, सिम	मके, सिम	Erra Part		मके, सिम	मके, सिम	मके सिम	मक्रै सिम	मके, सिम	मकै, सिम	मकै, सिम	मकै, सिम	悼	धान, सिम	914a) TH'S	मकै, सिम	मकें, सिम	मु	मके सिम	मके, सिम
	मुआव्या पाउने जम्मा रकम	\	こうないまするないのです	<b>0ξ.</b> ξοο <b>ξ</b> χ	् २४, ७६,७,०७	17,884.00	୭୦.୭୬୭,୪၄	79, 224.82	\$9,942.89	ور عرام ( هر ه ه ه ه ه	to Xtot	29,225.82	7 34,898.85	₹. 484.3ª	**************************************	からそとかり	हरे जिंद 'अ	১৯,७६७,०७	०० ००३ १०४	४४,९९५.९९	-63-EX3-E4-	~ 23,80c. 30	なないと	498,942.89	93, 284.00	49.05P, A	20 20 2 Com	୭୦.୭.୬୭, ୪၄
	मुआच्जा निर्धारण दर (प्रति रोपनी)			60,000,00	\$0,000,00	\$0,000,00	60,000,00	80,000,00	80,000,00	80,000,00	-00,000,49	60,000,00	\$0,000,00	60,000,00	00'000'03	00.000,09	00.000,09	80,000,00	60,000.00	00.000,00	40,000,00	- 60'000 X	40,0001	60,000,00	\$0,000,00	\$0,000,00	- 60'000'0	40,000,00
	रको सागि रेने क्षेत्रफल	रोपनी	०.०३९३	0.xg	०. राष्ट्रर	XXXX.0	०. राष्ट्रर	0.3348	०.१५७३	०. राष्ट्रर	0.0383	०. रवप्र	४,३५४.०	0.0%53	ODAY O	0.0869	०,०५९०	०.२७४२	0.9988	0.8999	0.0364	०. रव्यर	०.०९५३	०.१५७३	०.१४७४	०,०९०%	0. रद ३३	०.२७४२
	सडक सुधारको लागि अधिग्रहण गरिने क्षेत्रफल	वर्ग मिटर		300530	086	130	980	83028	น	0,8,6	0	05 67.70	550	٥ ۲	- 560 ···	44	ဇ္ဇ	०४६	,00b	950	ph	930	χο	<b>1</b> 0	<i>₹</i>	>°	8.6%	086
क्षमावती गा.वि.स.	श्रेस्ता अनुसार क्षे.फ.(व.मी.)		7,767	3644	26,00	****	9390	0776	ተጻአ	ተጽታ	78%	रद्ध	- 38%0	2440	d€\$b	-> 9540	OS & A	1 8.5×	६२४	0636	* TOOK	5890	93	15. 15.	४३४	3360	- ဝန်ရန်-	0668
- 1	किता मं.	,	1	5 26	530	4380	35%	35 X	249.5	320	1	1.002	1.88.	No.	1000	C. F. L.	3	30%	<b>₹</b>	一	1	100	36.50	10/		37	1.53	7
.वि.स./न.पा.–	वार्ड नं.		-	m	m		· ·	7	8	o	1	~	حا:	ر ا	8	Ġ	8	8	8	a	A	۲.	~	~	100	r	3	~
व	<del>اَتْ</del> <del>اَتْ</del>		5	9	5	Ł	69	*	Z	2	100	្ត្រ	\ <u>%</u>	130	£\	133	933	138	₹ %	926	35	135	33	2		8	F	8

1 बार्ट्स नामानाट विद्यानीत्र ए अधामकाण प्रमुख्ड

अपर तामकाशा हाइड्रापावर ालामटड माथिल्लो तामाकोशी जलविद्युत आयोजना मुआच्जा वितरण विवरण

भमावती क्षत्र अंश विक्रमार अस्टब こうであるいいのかな कैफियत N : दोलखा र्वह्हान्य। १०४ (20 ELICISE) PITCE SEPT 10 टी.चे गर्ने पर्ने मोहिको नाम, टा.चे.गर्न पर्ने जिल्ला 8 144-9046 थर वतन क्षमाबती १ क्षमावती १९ द्यमावती ४ क्षमावती १ क्षमाबती १ क्षमाबती ४ रक्षमावती ? क्षमावती ४ स्त प्रदानां भार भिक्षमावती १ ्रक्षमावती १ वतन क्षमावती क्षमावती क्षमावती -गर्माझान क्षमावती क्षमावती क्षमावती क्षमावती क्षमावती अस्तित बहादुर धामी ११० ता १ वर्गा है। अपनिति सोत्सी 3 यम् व -पाष्टक सम्त्यं नाम Ent A G. Johns श्रीमती मनलक्ष्मी देवी, नारायण श्रेष्ठ जग्गा धनीको नाम, थर सिताराम शिवाकोटी द्रीफुर्स खड्का बहादुर विश्वकर्मा खोल्सी बलराम प्रयाद गिवाकोटी नन्दमाया शिवाकोटी केशव प्रसाद शिवाकोटी त्सन्त नहाद्धाः म्रारी राज शिवाकोटी गीकृल कहादुरम्थामी नर बहादुर विश्वकर्मा म्रारी राज शिवाकोटी गोकुल बहादुर धामी नेत्र बहादुर विश्वकमा भैर बहादुर विश्वकमा रत्न विर विश्वकर्मा सहविर विश्वकर्मा वन्द्र वहाद्र पासी हिरा रत्न श्रेष्ठ र निष्ण् श्रेष्ठ खोल्सी बोल्सी मके तिम मके, तिम उतिस, चाहार चाहार चाहार ाहिरो, सिम मके सम मके, सिम किसिम मकें सिम निम खर, सिम मक्र E,989. US Mes 6:00 100 34,359.43 Say Carlotte 93,755.00 9 49 7 Eq. 7,543.59 30,539.33 なりなが、これ 35,898.85 900g ₹,30%,33 43,062,30 E,508.68 94.503.46 されらせきか 8,822.59 **ባ**४,9**४**२.६٩ 18,50E.33 मुआब्जा पाउने जम्मा रकम 60,000,00 60,000,00 60,000,00 94,000,00 मुआब्जा निर्धारण दर 40,000,00 00'000'0 80000000 90,000,00 Sologo op 00'000'0 60,000,00 90,000,09 40,000:00 80,000,00 00'000'00 00'000'00 80,000,00 80,000,00 00 000 0 (प्रीत रोपनी) Bab Q ०.१४७४ 0.38.39... ०.४३२४ 0.996 60 y 93 अधिग्रहण गरिने क्षेत्रफल ०.४५९७ 0.9986 - 30ak-0 0.93% 0.0953 0.0889 0.3984 0.3939 0.3985 0.0853 0.095 0.00 0.055X ०.१५७३ 18 SE O 0.9950 0. 24 44 0.9986 ०.०२९५ सडक सुधारको लागि 0,38,39 车 2000 1.05 वर्ग मिटर् νo 900 300 300 १४० ာ တ 330 930 900 8 900 <u>م</u> စ္တ <u>ک</u>ر ق کر حر 9 -3990-श्रेस्ता अनुसार ा.वि.स./न.पा.- क्षमावती गा.वि.स. से.फ.(व.मी.) ६३०५० 2440 9006 ४९९० 34 80 ४९५० 9430 3090 800 2290 3840 496 \$0 \$0 کر م 30% किता नं 28.2 वार्ड नं न में

माथिल्लो तामाकोशी जलविद्युत आयोजना नामा के हाइड्रे

मुआब्जा वितरण विवरण

本のとは上海のこの कैफियत : दोलख मोहिको नाम, 0 जल्ला 145-90g थर वतन क्षमावती ४-क्षमावती ४ उन्हें अमावती ४ अमावती ४ क्षमावती ४ क्षमावती ४ **1**माबती ४ क्षमावती ३ भ्रमावती २ क्षमावती १ क्षमावती 9 क्षमाबती ३ अमावती 9 वतन लिक्षिम प्रसाद शिवाकोटी ८-कुन्छन्द्रिय धन विर थामी झे. फ. हार हैस्त कर म् अहादुर विश्वकर्मा क्रांप्ट द्विता ध् जग्गा धनीको नाम, धर लाल प्रसाद शिवकोटी ग्रेपेने मिन प्रसाद शिकानोडी शिव नारायण शिवाकोटी मुष्कर बहादुर शिवाकोटी लाल प्रसाद शिवकोटी बालानन्द थपलिया बृख बहादुर थामी पूर्ण बहादुर खाती नरबहादुर थामी गौरी धामी खोल्सी धान, सिम त्र किसिम धान, सिम धान, सिम मके, सिम धान, सिम धान, सिम २३,८८२.४३ मकै, सिम धान, सिम जंगल १,२०४.१५ १०,२७० ४७ 92,930.53 ३, प्र१६, २७१. ५७ ४१,४०५,११ 12,353,48 は大きり 4,306.23 4,306.23 19,208.94 36,050,9E 3,435.94 3,435.94 मुआब्जा पाउने जम्मा रकम 60,000,00 मुआव्जा निर्धारण दर 30,000,00 30,000,00 30,000,00 64,000.00 64,000.00 80,000,00 94,000,00 94,000.00 64,000.00 80,000,00 64,000.00 00 000 X 0000000 (प्रति रोपनी) अधिग्रहण गरिने क्षेत्रफल 0. 3548 ०.३५३५ 0.0383 0.0784 0.0490 ०.४५९७ 0.9ನಿಡಿದ 0.938E 0,0%0.0 0.0383 <u>४७,१६७४</u> 0.9059 0.19७९ 9.0598 0.9989 सडक स्धारको लापि ०.११७९ रोपनी 3000 03 वर्ग मिटर \$0 × 950 3886 20 20 ر الاران الاران @ Q Q ( ၂ တ္တ श्रेस्ता अनुसार क्षे.फ.(व.मी.) .वि.स./न.पा.- क्षमावती गा.वि.स. ०४८३६ XX भी ३० ४२५ 500 3264 ४६ ३४ 25 १०० 300 35 किता मं 384 366 255 436 39× वार्ड मं ٦٢. 9

माथिल्लो तामाकोशी जलविद्युत आयोजना मुआब्जा वितरण विवरण

अभर तामकाया हाइड्रापावर ।वामटह

⊨ l	प		To a	_	-	4	d'	Tory .								τ ~	17/2						· ·	SIL	`		-		
: दोलखा	कैफियन		-	<b>&gt;</b> _		-	2										14		V	`				11911					
जिल्ला	मोहिको नाम, धर वतन		Mellelle		moran	A STATE OF THE PARTY OF THE PAR	الله المرا										11HH		IN TOLL					न नाम्मा मामा					
	वतन		Marral &	सन्द्रावती ९	सन्द्रावती ९	मन्दावती ९	सन्द्रावती ॰	सन्दावनी ९	सन्द्रावती ९	सन्दावती ९		सन्दावती ९	मन्दावती ९	सन्द्रावती ९	सन्दावती ४	सन्दावती ९	KELED.	मुद्धावनी ९	मन्द्रावती ९	क्षमावती १	सुन्द्रावती ९	क्षमावनी १	स्नावनी ९	म्बर्कावनी ९०	क्षमावनी १	क्षमावती १	स्न्द्रावती ९	,	क्षमावती १
	ज्ग्या धनीको नाम, धर		र्वास माया थामी किन्नु वर्ष किन्नु स्थानिक स्यानिक स्थानिक स्यानिक स्थानिक स्थानिक स्थानिक स्थानिक स्थानिक स्थानिक स्थानिक स्य	दल बहादुर थामी	HE HERE DITE OF SOIN	मही मान विद्याने	चन्द्र न. थामी, पदम बहाद्र थामी		लाल ब.थामी	मान बहादूर थामी	(5)	12	लाल ब.थामी	मान बहादर थामी	नन्द प्र.मैनाली	मान बहादुर थामी	मगल माया थामी किंछ थि कि ट्रमाल प्रमानिकार		मगत माया धामी कि कार्य जिल्ला कि कार्य निवात	धन बहादुर थामी	दल बहादुर धामी	धन बहादुर थामी	बिजुले थामी	मंगल माया थामी, जिठा छ, जिज्ञालि थ	大河之		आइतमान थामी	भीर	तुलारम् थामान्य
	किसिम		मकै, चाहार रू	बुटेन, चाहार व	मकै, चाहार	चाहार	चाहार	चाहार	चाहार	चाहार	सिम	मिम		क्षिम	सम :	सिम	सम	सिम	सिम	सिम		मके, निम	¥:	मके, सिम	HH.	मके, सिम	सिम		मके, सिम
	मुञ्जाच्जा पाउने जम्मा रकम	,	OK (K, KOZ. UR		SONER STAR	54,62x.93	59 XE0-38 93	र्षेप्टरे १४६	£,780.08	X6.0%	< 4,584.35	१९,४४९.5४	39,583,35	93,353,48	99,580.00	75,304.33	( 4,5 x x . 35	4,300.23	43,x3c.9x	< 92,353.XX	4,300.73	3,543.59	18 3 3 3 C 9 X	458.48	9,069.00	79,868.0F	< 3 6 6 6 6 5 5 5 5 5 5 5 5 5 5 5 5 5 5 5	. ,	(६२,८०२.२२
	मुआञ्जा निर्धारण दर (प्रति रीपनी)		40,000,00	00'000'00	40,000,00	= co,000,00	40,000.00	50,000,00	40,000,00	40,000.00	40,000.00	80,000.00	40,000,00	00'000'03	60,000,00	60,000,00	40,000,00	30,000,00	60,000,00	00'000'08	80,000,00	80,000,00	60,000,00	60,000,00	60,000,00	60,000,00	60,000,00	1	00 000 00
	सडक सुधारको लागि अधिग्रहण गरिने क्षेत्रफल	रोपनी	0.08,55	0.08,44	0.99%	0.9988	0.9888	०.०९६३	0.00gg &	0.0 <sup>6</sup> 円を	0.0953	०.२१६२	०.३५३८	0.93%	0.9988	०.३१४५	0.0953	०,०५०	0.0383	0.93%	0,0%0.0	०.०२९४	0.0383	0.00%	0.0989	0.0986	0.055%	0.9969	0.5495
	सडक सुध अधिग्रहण ग	वर्ग मिटर	*	፠	03	6000	2	0%	٥ %	0%	9	990	950	<b>ဝ</b>	900	950	, ,	ဇ္ဇ	જ	ဝီ	<u>م</u>	~	જ	- >√	မိ	9	* *	60	38.4
सुन्द्रावती गा.वि.स.	श्रेस्ता अनुसार क्षे.फ.(ब.मी.)		प्रदेष	यः	१००४	४६०	850	1	٠ ٢	<b>5</b>	γοβ	940	አЬጳ	300	१ २७५	950	34 9*	⊙¢	જ	አአኦ	अपूर	<b>39</b> %	£ፅሂ	39%	አፅአ	ያ የ	کر کا کا	7	1
	किता न		१३६८	9356	ဝနေမ	નુકહ	9367	Jene b.	780E b	73056	NORb	12026	4 xoet	nèox b	0३४६८	10086	१३९५	१३६६	カメメノ	ا ا ا ا ا ا ا	7786	12 S	250	4891	7001	नुष्ट	. DED	ਜੂਜ ਜੂਜ	
∏.वि.स. / न.पा.− 	वार्ड न		<b>⋄</b> ′.	or	or .	۰	٠.	0	8	0	0	۰	∞.	~	· 6	<b>a</b>	مد	or	ō~	٠.	~	8	0	5	0	0	۰	٥^	TO STATE OF THE PARTY OF THE PA
मा.वि.स	म् नाः	1	ς,	~	(Z)	Z.	12	\mu	2	14	c	٠ <u>٠</u>	5	45	<del>د</del> و	۶,	۶. ۲.	75	2/	เ	99	B	B	۴.	E.	(y,	\ بخر	2,4	The state of the s

माधिल्लो तामाकोशीः जलविद्युत आयोजन मुआब्जा वितरण विवरण

ज मा मि मा जिस्स

अम्बान्येव्य 47 4. E. S. 17/ TOR'S AND जिल्ला : दोलखा कैफियन 18-11-512-45 मोहिको नाम, 1861330 धर वतन मिन्द्रावती ७ सुन्द्रावती द सुन्द्रावती द सुन्द्रावती प मृन्द्रावती ७ मुन्द्रावती ४ सुन्द्रावती ५ मुन्द्रावनी ६ सुन्द्रावती सुन्द्रावती मुन्द्रावनी सुन्द्रावती सुन्द्रावनी सुन्द्रावनी सुन्द्रावती स्न्दावती सुन्द्रावती सुन्द्रावती सुन्द्रावती वतन सन्दावती सुन्द्रावती सुन्द्रावती स्न्द्रावती सन्द्रावती आइतमान थामी यंन्य्र वंहरद्धिती वित प्रसाद सेडाई होन्। भिर्म भिर्म भा हरि बहादुर शाही क्रिकुस-पत्र दिख्न मंगली थामी के अधितार राज राज केंद्र शाही, रामेश्वर शाही, गोपिनी शाही 2 मरीयण प्रसाद ओली (र्र्सिम् नग्गा धनीको नाम, हरि बहादुर शाही क्रिकेटाएअ र्तास्मी यामी विष्णु म.थामी भागीर्थी ओली ट्रिंट आ सर्घ माया पकवालनी गिधव प्रसाद पकवाल क्षम्मर बहाद्र थामी ब्डिक कुमारी शाही खंडक कुमारी शाही बेखत बहादुर थामी नी कान्छी पामी भीमेश्वर प्रा.वि पताम्बर ओली नन्द प्र.मैनाली मीमसेन थान वन्द्र ब.षामी र्गिपाल यामी ीन्तु थामी किसिम मु सम मु तिम न मा 部 뺭 솰 90'95'8'S 4,803.99 29,234.83 \$\\$008.43 Spare of OK ~ 10,580.00 **७७.५१०,७७** 18,508.33 3860.58 ६,८७९.७४ 90,680,00 ३८,९१९.६८ न४,९६४.पर 30,098.30 18,403.0g PE 3000 49,308,94 ४६.१०९.३४ 49,308.94 इ, ७३४ ७२ 86,843.98 9,480.36 त, **त**४४. ३ 90,898.88 मुआब्जा पाउने जम्मा रकम NO NO OF の大 ok V ok. Ö 9 OK OK 84,000.00 ak OF 00000 X 64,000.00 ٥٥ ٥٥٥ ٪ ٢ 00'000'00 00'000'00 \$4,000.00 30,000,00 90,000,00 30,000,00 94,000.00 34,000.00 मुआब्जा निर्धारण दर \$4,000.00 34,000,00 ४४,०००.०० 30,000,00 30,000,00 80,000,00 30,000,00 94,000,00 00'000'0 00'000'0 00'000'0 30,000,00 30,000,00 \$0,000,05 (प्रति योपनी ०. ५९४४ अधिग्रहण गरिने क्षेत्रफल ०.२७४२ 0.0७५६ ०.३३४२ ०.२७४२ 0.055 0.8898 0.8328 0.09qf 多の女子は ०.२३४९ 0.9968 0,0490 ०. रहप्र 0.0383 0.0989 0.9956 0.9888 0.9988 0.0843 0.9938 0.0%53 0.0**ದ** ದ ೩ 0.9998 0.9998 सडक सुधारको लागि सेपनी 30 वर्ग मिटर 300 5 % J&Y 980 · አአአ 0, 900 >< >< 0 A Co ग.वि.स. / न.पा. – स्न्दावती गा.वि.स. श्रेस्ता अनुसार क्षे.फ.(व.मी.) 9820 9860 3380 9930 रद६० 3030 9080 388 3950 9830 930 १४५० 900 <u>م</u> ሂጻ 402 किसा नं. 久 久 次 久 久 久 女 女 当 当 38 . %: %: りとメ 2 W W ์นี -ترن کر <u>አ</u>አ አ ६५४ 2 ر درج درج Ŧ वाड મ. મ. 3 18

माथिल्लो तामाकोशी जलविघ्त आयोजना मुआव्जा वितरण विवरण

गा.वि.स./न.पा.-

सन्धावती ४ कि गामभा र पास कार्य - INTERES : दोलखा कैफियत が井から अहर्भा १० छर नामशाने। 8036151 सका भार्याका नाममा नामका जिल्ला मोहिको नाम, थर वतम कर बहादर यागी कुर प्रमान जुद्धानीर निराम्प्रमीरिक सुन्द्रावती द सुन्द्रावती द सुन्द्रावती ९ सुन्द्रावती **९** सुन्द्रावती **९** मुद्धावती सुन्द्रावती १ क्षमावती १ (सुन्द्रावनी सुन्द्रावती । क्षमावती 9 सुन्द्रावती मुन्द्रावती ५ वतन मुन्द्रावती मुन्द्रावती सुन्द्रावती सुन्द्रावती मुन्द्रावती ' क्षमावती ' सुन्द्रावती क्षमावती ' स्तावती सुन्द्रावती डिब्बी ग्रसाद पक्रवाल अर्क वटा दर शामी छन् व थामी 1 心心性為 110 - VET アないだい जग्गा धनीको नाम, धर र्तर वहादर पामी द्राष्ट्रिमान मण माया थामी (श्रु-14्र) तीविन्द प्रसाद पकुवाल BOT THE HER. र्वन्त बहादुर थामी र्माया नेडाक बद्रानाथ ओती 1 मन्जमाया थामी 世十里十里 धन बहादुर थामी दल बहादुर थामी कृष्ण प्रसाद ओली र्फ़ो बहादुर थामी विर बहादुर थामी र्रली कान्छी थामी अतुरमान थामी लता प्रेम शाही बृद्धमान थामी बुद्धिमान थामी भैरमान थामी विल प्र.सेडाई विज्ले थामी किसिम धान, सिम चाहार धान, सिम धान, सिम धान सिम सैम लेम धान, सिम धान, सिम धान, सिम धान, सिम धान, सिम निम धान, सिम विद,६७३.४९ धान, सिम 惶 华 मुक धान. 08 233 content 98,934.56 34,359.43 ত্য-মুখ্য বিত ४३,२१९.७२ £, x 3x, GE ४,६०२.०५ 49,308,94 १२,४० . ३० \ E,E 84.35 २२,४०८.३० 9,556.35 \$ 000 00 N E, E 84. 3E 8, 434. GE 33.80x,85 २४,२०९.३४ 500 OX रु, २०९.३४ 19,208.94 8 7 Sep 18 मुआब्जा पाउने जम्मा रकम 34,000.000 DK 8 \$4,000.00 \$4,000.00 34,000,00 मुआच्जा निर्धारण दर 00.000,49 40 80,000,00 44,000,00 64,000.00 ٥٥,000,٧۶ 64,000.00 OF \$4,000,00 ८४,०००,०० ٥٥,000,٤٧ ८४,०००.०० 40,000,00 80,000,00 00 000 XS 94,000.00 30,000,00 64,000,00 84,000.00 34,000,00 00 000 K 34,000,00 (प्रति रोपनी) 8 0 7 o K अधिग्रहण गरिने क्षेत्रफल 0.098G 0.0೯೮೮ ०.२३४९ ०.१५७३ 0.0953 0.08gg 0,040.0 0.0989 ०. २३४९ 0.0953 9600 ०.३३४२ ०.४६०२ 0.3939 0.9966 0.3350 0,0%%0 0.3848 0.0384 ०. २६५४ 0.0943 ૦.૧૧૭૬ सडक सुधारको लागि 6 रोयनी 340 300 300 စ္တေ Š 25% 0 ዓዓሂ 20 000 9 30 ၀ 쏬 स्नावती गा.वि.स श्रेस्ता अनुसार क्षे.फ.(व.मी.) አርአ 325 वह ३४ २४९० 48% 38 202 メダカ तू ह 74. 37. **አ**ጾዽ 403 <u>ه</u> ۶ 99% 23% किता न 0X0 य 883 320 ر مراج ಶ್ಯಕ್ತ 0,30 50. 8 x s メメシ አጾፅ E 35 3. 3. 3. ge g वार्ड मं सन m n

मा<sup>धि</sup>ल्लो तामाकोशी जलविद्युत आयोजना मुआञ्जा वितर्ण विवरण

Date Treat The Party

1805CH41920SI Extract. कैफियत जिल्ला : दोलखा मोहिको नाम, राय तर ٤. थर वनन सुन्द्रावनी ७ सुन्द्रावनी ४ सुन्द्रावनी ४ सुन्द्रावती ६ सुन्द्रावनी प सुन्द्रावती ३ सुन्द्रावती ७ सुन्द्रावती ३ सुन्द्रावनी ४ स्न्द्रावती ४ मुन्द्रावती ४ सुन्द्रावती । सुन्द्रावती सुन्द्रावती ! सुन्द्रावनी सुन्द्रावती : सुन्द्रावती सुन्द्रावती वत्त सुन्द्रावती सुन्द्रावनी न्द्रावनी सुन्द्रावती मन्द्रावती रत प्रसाद मैनाली व्यात्मे कुमार श वात्र मन्दराज खड्का अर्ट कियारी रहरूका नापीमा रेकडं नमएको किर्गलका अन डिल्ली प्रसाद पक्वाल, विगु नलेजु गुठी विगु तलेजु गुठी जग्गा धनीको नाम, थर महन सि खड्का, विगु तलेजु गुठी ाक लक्ष्मी थमी, विगु तलेजु गुठी लस्मी ब.खड्का, विगु तलेजु गुठी तर मान थामी, विगु तलेजु गुठी इन्ह्रिमान थामी, विगु तलेजु गुठी लैक्सी थामी विष्णु ब.धामी गल्हाद प्रसाद पक्वाल तिर्धं माया पकुवालन कालीका माई मन्दिर प्रकृती अली (उप्रेती अजूदामाया खड्का, कालीका नि.मा.वि. थिर प्रसाद मैनाली क बहादुर ओली देक बहादुर ओली गली माई मन्दिर पारवती मैनाली घर बहादर ओली सार्वजनिक चउर नन्दराज खड्का म्मीलत ब.मैनाली र्मगन्नाथ अलि घरवारी, सिम आवादी, सिम किमिम बाँफो, सिम बांभी, सिम एरेया सिम धान, सिम धान, सिम लेम मके, तिम मके, तिम सिम सम सम सेम मके, सिम धान, ि धान. ि धान, धान, 1 मके मुक् धान, 华 धान, मक्ष 中 रु, ज्हें ७ ०७ OK5 39, 335.83 २१,२२८.९२ 90,680.00 8,989.60 4,338.08 9869. X3 €K 4€, 50€. ₹3 २२,९९८.०० 93,353,48 4,803.04 3,638.62 530,949.98 ४०,६नन. ७६ OK (38,508.33 98,942.89 8,33E.09 4,803.99 4,484.34 G,006.39 93,009.49 98,942.89 म्आब्जा पाउने जम्मा रकम 9 7 N N OK OF OFF 30,000,00 40,000,00 80,000,00 मुआब्जा निर्धारण दर 30,000,00 30,000,00 80,000,00 80,000,00 94,000.00 64,000.00 30,000,00 80,000,00 84,000.00 64,000.00 80,000,00 80,000,00 80,000,00 64,000.00 94,000.00 94,000,00 80,000,00 80,000,00 84,000,00 34,000.00 (प्रति रोपनी) अधिग्रहण गरिने क्षेत्रफल 0.0869 0.0844 0,0%0.0 03880 ०. २७४ २ O.94 GE o. ጓሂሂሂ ०. रहर ०.२३४९ 0.9988 0.0953 0.0पपर् 0.0363 ०.१५७३ 0.0843 0.0953 0.93% 0.3349 O. **3**8.66 0.93% 9.08.89 0.09q£ 0.095 0.9669 0.996.9 ०. पर् सडक सुधारको लागि विमी वर्ग मिटर ် . ဝွ 360 9%0 300 250 930 130 900 ۵ پر 3 9 :वि.स./न.पा.- सुन्दावती गा.वि.स श्रेस्ता अनुसार क्षे.फ.(व.मी.) विष्ठ ४० 930 ४२०० ४२९३० 9000 9889 १६० ४२४ १३६० 9940 9890 9430 9490 **ዓ**ሂላሂ व 9 ጓ३ሂ **አ**ጾ≿ किता मं . ส. ว ส. ว ส. 4268 नु अरह २८ व න ද <u>ر</u>ژه દ્વા 428 93 53 44 94 25 S S 2 7 2 2 8 × 33 ٦ वार्ड т 00 ઠ ě ۵. 5 80 ဗ P.

अपर तामकोशी हाइड्रोपावर लिमिटेड माथिल्सो तामाकोशी जलविबुत आयोजना मुआब्जा वितरण विवरण

						1		व	Tool I		ē. U	かん	4 2 1/2			(	Town or the second								<b>'-</b>		
जिल्ला : दोलखा	कैभियत		130		90	: · !	0	etta)	Caro	,	-	日のとの	1	J. L	Za Z	0,1	92	, 						(	-	7	4
जिल्ला	मोहिको नाम, थर वनन		058192130		386.88		c	>अन्य श्राचीको	1 25 m		3050(11)	山北 北山	2000 100	12/01	205 PIL	275	017	3 =							-FINAN		-FINZ
	बतम		मुन्द्रावती ३	सुन्द्रावती ७	1000	सन्दावती 3	सुन्द्रावती ३	गुन्द्रावती ३	सुन्द्रावती ३	सुन्द्रावती ३	मुन्द्रावती ७	मुन्द्रावती ३	सन्दाववी-३	सन्द्रावती ७	सुन्द्रावती ३	सन्दावती ३	सुन्द्रावती ३	सुन्द्रावती ३	सुन्द्रावती ३	स्न्दावती ३	सुन्द्रावती ३	स्नावती ३	स्न्द्रावती ३	सुन्द्रावती २	सुन्द्रावती ३	सुन्द्रावती ३	सुन्द्रावती ३
	जग्गा धनीको नाम, थर			यज्ञ प्रसाद ओली, दुर्गा प्रसाद ओली,ट्रिक्र <sup>फार</sup> माधव प्रसाद ओली		म्द्रक्रिया	0	अक्न वहादूर श्रामित्रक			K		: असी १५० हर पर्नाहर	428		. (	वावकाजा ज	9=				:			मार माय अस		कुक्र नाय दर्हे
	जनगाः		ज्ञान्ताथ ओसी	यज्ञ प्रसाद ओली, व माधव प्रसाद ओली		नापामा रकड नभए स्नीहनी लाल ओली	रत्न प्रसाद ओली	(大学)	September 1	मोहनी लाल ओली	कृष्ण प्रसाद ओली	परम माया वेदी मैनाबी	अर्गन थोली, फरिन्द ओली १ 20 है र प	कण-प्रसाद-असि-	बाल कुमारी ओली	र्यदम प्रसाद मैनाली		अप्रसाद मैनाली	दुर्गा प्रसाद मैनाली	रिकाराम मैनाली	निमा मैनाली	मिहेश्वर मैनाली	दिल बहादुर मैनाली	टिकाराम ओली	संस्मीलाल ओली	र्याम प्रसाद प्रसाई	लक्ष्मीलाल ओली
	किसिम	700	爾伽	मके, सिम	मकी सिम	मके सिम	मके, सिम	P. Fred	Charles to the last	मके, सिम	मकै, तिम	मके सिम	14 图 图	1 1	घरबारी, सिम	बाँभो, चाहार	मके, सिम	मकें, सिम	मके, सिम	मके, सिम	धान, सिम	मके, सिम	मके, सिम	मकें, सिम	मकै, सिम	मकें, सिम	मके, सिम
1410 H410 H410	, मुआब्जा पाउने जम्मा रकम	•	THE RESERVE	०६.५७५.३०	अ, इ.स. मके सिम	10 40, E98. 8E	90,930,85	905 00 300 AC	ON THE PROPERTY OF	OK! (19,898.00.	त्रुक्षेत्र. ३८	th 90t x	77,885.00	======================================	g 0.39	OK ( 3, 838.50	94,404.30	OK 6,006.39	90,680,00	£ 300 43	8 30,4x0.8x	PE - 10,00E 39	DK 88, 336. 89	xx,999.8x	OK < 40, E98. 8E	८ ३३,६१२. ४५	OF 50 x 62 30
	मुआब्जा निर्धारण दर (प्रति रोपनी)		14 00 2000 h	\$0,000,00	20.0000	80,000.00			مونومونم	00'000'0\	00.000,09	-60-000-03	60'000'03		60,000,00	00'000'00	60,000,00	00.000,00	00.000,00	60,000,00	64,000.00	60,000,00	60,000,00	80,000,08	00'000'0	60,000,00	00'000'03
	सडक सुधारको लागि अधिग्रहण गरिने क्षेत्रफल	रोपनी	च्र <b>४</b> ६ ०	०.२०६४	11.47	0.9998	०.२७५२	0.9955	ماغود	0.१२७८	0.0%5	0,0480	-0.2XXX	0.0953	0.095E	0.0889	0.3058	0.09प्र६	0.9856	0.0480	0.3983	०,०७५६	०.४९१४	०.४०१२	०.११७९	०. ३७३५	0.8898
	सडक सुधारको अधिग्रहण गरिने ह	वर्ग भिटर	93.5	अन्म <u>िक्</u>		- °	0,86	, dob	<b>ာ</b>	5√ ພ	.O.	9	05	0	98	35	γορ	۷,0	400	တ္ထ	0.990	۷,٥	340	346	O O	980	रुइ४
सुन्द्रावती गा.वि.स.	श्रेस्ता अनुसार क्षे.फ.(व.मी.)		AND THE PARTY OF SERVICE SERVICES	४७०२	1,593	£0.	χ ε χ	***	OSS	ર્ફેટ .	२२४	\\\\\\\\\\\\\\\\\\\\\\\\\\\\\\\\\\\\\\	980	0916	λοξι	४५४	9४६०	390	1 <sup>9</sup> 0	ر الا	इव्य(१३४	XOX.	95%	6930	०४४०	4860	600
	किता मं.		18	25.6	(S)	रुदेर	* * *	823	2 2 2	9 % %	ر م	*	682	*	र्थन	er >	አέጵ	\ \ \ \ \ \	のたメ	886	966	982	05 05 05	<u>رچ</u>	<u>بر</u> بر	<u>بر</u> بر	<u>~</u>
π.वि.स. / न.पा. –	बार्ड नं.	·		m	And the second	1	. mr	right (	1000	m·	W.	nde :		7	m <sup>*</sup>	m	m	m	m	m	us-	m	_	~	۳,	4	3
्राच	से.नं.		801	990	100	18	8	4 6	-	966	75 n	<u>~</u>	T'	13	£	600	928	43%	978	95	2	3	930	£	933	EE,	938

माथिल्लो तामाकोशी जलविघ्त आयोजना मुआब्जा वितरण विवरण

-It allowed Elsgrant Phones

गा.वि.स. / न.पा. – सुन्दावती गा.वि.स

परे अव व्रयवस्ति। कैफियत जिल्ला : दोलखा मोहिको नाम, धर वतन J. 7. 7. 1. सुन्द्रावती २ मुन्द्रावती २ सुन्द्रावती २ सुन्द्रावती २ निखानी ६ मुन्द्रावती २ सुन्द्रावती र्मुनखानी ६ मुनखानी ६ मुन्द्रावती सुन्दावती सुन्द्रावती मुन्द्रावि्ा : ।सुन्द्रावती मुन्द्रावनी |मुन्द्रावती सुन्द्रावती : सुन्द्रावनी वतन सुन्द्रावती सन्द्रावती मुन्द्रावती मुन्द्रावती मपरी स्टावरा प्रकारात किस्कारा मित्राम १००० कि नन्य प्रसाद विमोरिया १२ फ. झंसीधन अनु नापीमा सेंबर्ड नमएको न्रांत्रहरात छ . . . . . जापीमा रेकई नमएको घानप्रधार स्था दिल बहादुर अधिकारी, माधव राज अधिकारी विशेषसाद शिवाकोटी, नन्दराज शिवाकोटी नापीमा रेकर्ड नभएको १०१५ ध्राप्त ह जरगा धनीको नाम, थर जबूव शिवाकोटी, हरि शिवाकोटी निरायण प्रसाद चिमोरिय मीम प्रसाद शिवाकोटी मीम बहादुर शिवाकोटी अर्फर प्रसाद शिवाकोटी गीविन्द राज सेडाईर चेन प्रसाद शिवाकोटी नि प्रसाद शिवाकोटी विक्रियमाद चिमोरिया गीविन्द राज सेडाई माम कुमारी सेडाई॰ तिवन्द राज मेडाई. स्मिविन्द राज सेडाई माधन अधिकारी ग्रामाय सेहाइ विष्टु प्रसाद सेडा र्शिवलाल मेडाई अग्नीघर सेडाई र्मदनाष मेडाई किसिम तिम सिम सु खर, चाहा सिम सम मके सिम मके, सिम बाँमों. बास धान, 常 **1**5 骨 4 300 33 58,06,00 १७,६९०, ७७ 43,009,30 30,098,30 २१,२२८.९२ es 0 3 9 9 9 92.54 9,988,00 २१,२२८.९२ 49,303.33 13,353.48 X,300.23 33,592.84 PE. 300'0 14,839.58 3,435.94 रे१,ररद. ९२ 4,306.23 63,435.94 ,५०३.७९ क्रि.अठ्य < 98,508.33 V म्आब्जा पाउने जम्मा रकम ススス DON'S OF SECOND 232010 मुआब्जा निर्धारण दर OK \$0,000.00 80,000,00 60,000,00 40,000,00 80,000,00 OK 80,000.00 60,000,00 80,000,00 80,000,00 30,000,00 40,000,00 60,000,00 80,000,00 80,000,00 80,000,00 60,000,00 80,000,00 80,000,00 64,000,00 OK 80,000.00 80,000,00 00'000'0' (प्रति शेषनी) Pr N O K P V 9 अधिग्रहण गरिने क्षेत्रफल 0.4596 ०.२७४२ ०. २३४९ 0.0383 0.9366 ०.३३४२ 0.9463 0.09% 0.09qf 0.09प्टि 0.9988 0.4,600 0,0%0.0 0,0%0.0 0.9089 ०.२३४९ O. 363X 0.998.9 0.0393 0.095€ 0.0383 0.9886 ०.२३४९ सडक सुधारको लागि 0.0353 0.0383 計 वर्ग मिटर 900 980 230 900 930 300 ٥ مر 00 8 စ္ခ ဓ္ 9 श्रेस्ता अनुसार से.फ.(व.मी.) 3840 စ္ဆင္တ 630 650 650 880 9900 8್ದರಿ 5×5×0 9340 0 3 8 020 930 280 920 किता नं <u></u> ጵቃ Ջ ×30. 306 898 E % 98 200 398 新 234 ጿፏ 80% 3 ٦Ė वाड 4 ጾጾ 920

माथिल्लो तामाकोशी जलविबुत आयोजना अपर तामकोशी हाइड्रोपावर लिमिटेड मुसाब्जा वितरण विवरण

दोलखा	कैफियन						A A							न वाब्य	_						त्राव	,	٤.,	767	
जिल्ला : वेलखा	मोहिको नाम, धर वतन		;				gorder ax					१४८-१०४७		कि कर उस्तिवांबी		:					अ०६५ वक्षाव		, ¢	200	
	बतन		सुन्द्रावती २	सुन्द्रावनी २	मुन्द्रावती २	सुन्दावती २	सुन्द्रावनी ७		सुन्द्रावती २	सुन्दावती 🦻	सुन्द्रावती २			सुन्द्रावती ९			सुन्द्रावनी ६	सुन्द्रावनी ९	मुन्द्रावनी ९		सुन्द्रावती प		(	र्भाज्यावती १०	
	जग्गा धनीको नाम, थर		र्गीपाल कृष्ण सेडाई	प्रदम कुमारी शिवाकोटी	प्रदम कुमारी शिवाकोटी	अस्विका सेढाई	मगीरथी ओली	गौचरण	मीपाल कृष्ण सेडाई	नीययुग्नमुष्टाद सेडाई	ग्रीमिल कृष्ण सेडाई	बोला	बोल्सी	मान बहादुर थामी	बोल्सी	खोल्सी	माधव प्रसाद पकुवाल	टेक बहादुर ओली	विक स्मारी शक्त	खोल्सी	तिगु तलेजु नगदा गुठी, शिव ब.शाही	बोल्सी	सार्वजनिक चंदर	यमांत्रक मोनी ज्यापने भारतियाति प्रतियावती राज्या	
ם מל מו	िकसिम		धान, सिम	_ ?	•	उतिस, चाहार	उतिस, चाहार	•	मझ, तिम	मक्रे निम	उतिस, चाहार			धान, सिम			बाँभते, चाहार	मके, सिम	मके सिम		धान, सिम			मके सिम	
मुंबाच्या विदारण विवरण	मुआव्या पाउने जम्मा रक्म	/	०१८ १४,९३८. न७	०१८ १२,३५३.४४	৯ ম কাজ ৯	०१ ८ ४,१२७ नर	१४.७००.१९	\ \	OK 94839.58	STATE OF THE STATE	68 44 5 ES		1	४०.०४४०.९४	. 1	•	3,949.90	86'84'88	الم حاصاة المناعرف	1	6,338.00	t :	1	4,300.33 和苏, 保田	<b>ጓ</b> , ६ <b>१९, २६</b> ५. २४
	मुआट्या निर्धारण दर (प्रति रोपनी)		00.000,x9	00'000'00	40,000,00	00'000'00	00'000'00	ı	80,000,00	\$0,000,00		1	ı	64,000,00	1	1	00'000'00	60,000,00	المدادة المحمون محدد	1	64,000.00	1	ı	-60'000'0}	
		रोपनी	ই <b>৯</b> %৮'0	०.१७६९	0,0%0.0	0,0490	०.१५७३	0,0%0.0	0.996.9	0.0%5	૦.૧૧૭૬	०.३१४५	0.0%	0.3983	०.२३४९	0.0%00	0.0383	አοአአ'ο	O-9966	0.0383	०.०९५३	0,0%0.0	0.9986	0,0440	३४.१८२४
	सडक सुधारको लागि अधिग्रहण गरिने क्षेत्रफल	वर्ग मिटर	ದ೦	0	ခွဲ	OF.	άo	@	%	XO.	0,4	950	% د	990	930	€	9	340	E CONTRACTOR	<u>ج</u> ۔	٥ <u>٠</u>	30	400	30	Obenb
सुन्द्रावती गा.वि.स.	श्रेस्ता अनुसार क्षे.फ.(व.मी.)		११८०	09.8	3%0	<b>७</b> ८२	6,5	9830	و <del>ک</del> ۲	930	09. X	उद्देश	४०३०	यु	०५४६६	3030	र्भू	9590	N S S	०४५४	रहरू	२५१०	०६४६४	OXX	
	किता नं.		၈၀೩	30%	अपर	32.5	ู้ มีก็	- - - -	347	353	३५४	१२२७	43	ව. න්	.e-	አት <b>አ</b>	のきメ	አአጻ	人艺人	४२०	น	१२६६	<b>&gt;</b>	***	
π.वि.स. / न.पा.−	वार्ड मं		~	~	~	· ~	· ~	· 6~	6		٦	, 🖍	«	~	<b>~</b>	0	. •^	~	CATE OF A SPECIAL	၅	ຸ ၅ :	໌ ອ	9		
गा.वि.२	क्षे.	/	236	953	237	95.4	03°	95.0	75.		مهل,	ছ	206	<b>その</b> b・	ક્રુક	<b>ধু</b> ১৯	306	999	- P. C.	90 व	940	92	953	#	

## (४) मुआव्जा रकम थप गर्ने सम्बन्धमा।

प्रस्ताव सम्बन्धी संक्षिप्त ब्यहोराः

अपर तामाकोशी हाइड्रोपावर लिमिटेड अन्तर्गत सञ्चालित माथिल्लो तामाकोशी जलिंव वुत आयोजनाको लागि दोलखा-सिंगटी खण्डको ३५ कि.मि.प्रवेशमार्ग स्तरोन्नित कार्य ३ वटा प्याकेजहरुमा विभाजन गरी आ.व.२०६४/६६ मा ठेक्का पट्टा गरी निर्माणकार्य संचालन भईरहेको छ । उक्त ३५ कि.मि. ग्रामिण सडक खण्डलाई आयोजनाको डिजाइन अनुसार स्तरोन्नित गर्ने सिलसिलामा आवश्यक पर्ने सडकको दायाँ १०/१० मिटर जग्गाहरु अधिग्रहण गरी लिन जग्गा प्राप्ति ऐन २०३४ को दफा ८ बमोजिम मिति २०६५/६/१३ गते प्रारम्भिक प्रतिवेदन तयार गरी प्रमुख जिल्ला अधिकारीज्य, दोलखा समक्ष पेश गरिएको थियो । उक्त प्रतिवेदन अनुसार जग्गा प्राप्ती ऐन २०३४ को दफा ९ बमोजिम मिति २०६५/६/२९ को गोरखापत्रमा सूचना प्रकाशित गरिएको थियो । मुआब्जा निर्धारण गरी वितरण गर्न सोही ऐनको दफा १३ (२) बमोजिम सिमिति २०६५/६/८ मा मुआब्जा दर निर्धारण गरेको थियो ।

उक्त बमोजिम निर्धारित मुआब्जा दरमा भिमेश्वर नगरपालिका वडा नं.३ अन्तर्गत चाथली राम्का क्षेत्रको जग्गाधनीहरुको चित्त नबुभेको हुनाले हालसम्म मुआब्जा वितरण गर्न नसिकएको र विभिन्न वाधा अवरोध आदिको वावजूद सो खण्डमा सडक स्तरोन्नती कार्य गरिएतापिन भविष्यमा मुख्य निर्माणकार्य थालनी पश्चात सो खण्डमा बाधा अवरोध आईनै रहने हुनाले दोलखा जिल्लाका स.प्र.जि.अ.को अध्यक्षतामा मिति २०६७/३/२७ मा बसेको सर्वदिलय बैठकबाट राजनीतिक दलका प्रतिनिधिहरुको सिफारिस बमोजिम प्रति रोपनी रु.२,००,०००/—निर्धारण गर्ने निर्णय भएको।

प्रस्ताव पेश गर्नु पर्ने कारणः

भिति २०६६/४/२४ मा भि.न.पा. ३ का जग्गा धनीले मिति २०६५/८/८ को मुआळा निर्धारण सम्बन्धी निर्णय चित्त नबुभी पुनमूल्यांकन गर्न प्र.जि.अ.दोलखाको अध्यक्षतामा राजनीतिक दलका प्रमुख/प्रतिनिधि प्रशासन र सरोकारवालाको उपस्थितिमा सर्वपक्षीय बैठक बसी प्रभावित जग्गाधनीहरुलाई प्रतिरोपनी एकमुष्ठ र.२,००,०००/— का दरले मुआळा उपलव्ध गराउन जग्गा प्राप्ती ऐन/२०३४ (१३) बमोजिम गठीत समितिलाई सिफारिस गर्ने निर्णय र मिति २०६७ असार २७ को प्रति रोपनी रु.२ लाखका दरले मुआळा क्षतिपूर्ति उपलव्ध गराई दिन मा.ता.ज.वि.आ. लाई सिफारिस गर्ने निर्णयको माइन्यूट सिहत जि.प्र.का.दोलखाको मिति २०६७/३/२९ को पत्रबाट अनुरोध भई आएकोले निर्णयार्थ पेश गरिएको।

प्राप्त परामर्श तथा प्रासंगिक क्राहरुः

जग्गा प्राप्ति ऐन २०३४ को टफा १३ (२) बमोजिम मुआब्जा निर्धारण समितिको मिति २०६५/८/८ मा यसको बैठकको निर्णय निम्न बमोजिम रहेको छ ।

िर्णय नं.१: खेत प्रति रोपनी (क्षमावती, सुन्द्रावती, सुनखानी, लामीडाँडा र भि.न.पा.को दाँई चर्ने छाँडा देखि उत्तर दक्स कटिङ्गबाट सुनखानी तर्फ ।

अव्वल २.५,४४,०००/-

संयम र. १,०४,०००/-

14H 3 84 000/-

11.11 V. 54,000/-



अन्य रा.७५,०००,-

निर्णय नं २: पाखा वारी

अब्बल र.9,40,000/-

दोयम रु.१,००,०००/-

सिम रः.९०,०००/-

चाहार र. ८०,०००/--

अन्य रु. ५०,०००/-

त्यस्तै मिति २०६५/८/९५ गते जग्गा प्राप्ति ऐन २०३४ (१३) बमोजिमको समितिले भि.न.पा.वडा नं.३ (साविक दोलखा गा.वि.स.वडा नं.१) को दाई गर्ने डाँडा देखि दोलखा बजार सम्म निम्नानुसार मुआब्जा दर निर्धारण गरेको थियो ।

निर्णय नं.१: घर, घडेरी भएकोले भि.न.पा. दाईगर्ने डाँडा देखि दक्षिण बक्स कटिङ्ग देखि दोलखा बजारसम्म अव्वल, दोयम, सिम, चाहार नछुट्याई एकमुष्ठ मूल्यांकन गरिएको ।

- (क) दोलखाको बाटो छेउमा वडा नं.८ कि.नं.७९ र १४३४ देखि वडा नं.९ को कि.नं.३८, ३९ सम्म रु.८,००,०००/–(आठ लाख) प्रति रोपनी ।
- (ख) वडा नं.९ को कि.नं.३८,३९ देखि माथी वडा नं.८ को कि.नं.३४० सम्म मञ्जुश्री डाँडा (दाँईगर्ने डाँडासम्म) सम्म रु.६,००,०००/-(छ लाख) प्रति रोपनी ।

यसरी निर्धारित मुआळा दर मि.न.पा. वडा नं ३ को दाँई गर्ने डांडा देखि उत्तर भि.न.पा.को सीमासम्म (चाथली भन्ने ठाउँ) का जग्गाधनीहरुलाई चित्त नवुभी हालसम्म पिन मुआळा बुभ्नेका छैनन् । मुआळा दर चित्त नवुभी जग्गाधनीहरुले दिएको निवेदनहरु उपर नेपाल सरकार सिचवस्तरबाट "एक पटक मुआळा निर्धारण भैसकेको विषयमा पुनः निर्धारण गर्न उपयुक्त नहुने" भनी मिति २०६६/४/२३ मा निर्णय भएकोमा एकै नगरपालिकामा वडा नं.८ र ९ मा रु. ६,००,०००/— देखि रु.८,००,०००/— सम्म र वडा नं.३ कै दाँई गर्ने डाँडा देखि उत्तर तर्फ अन्य गा.वि.स.सरह र दाई गर्ने डाँडा देखि दक्षिण तर्फ रु.६,००,०००/— प्रति रोपनी एकमुष्ठ मुआळा निर्धारण भएकोले उक्त न.पा.क्षेत्रका जग्गाधनीहरुले चित्त नबुभी पुनर्मूल्यांकन गर्न निवेदन गरेको र राजनीतिकदलहरुको समेत उपस्थितिमा भएको सर्वपक्षिय बैठकबाट गरिएको निर्णय र सोहि मिति २०६५/८/१५ को निर्णय नं.२ मा दोलखा जिल्ला लादूक गा.वि.स.वडा नं.८ र लामिडाँडा गा.वि.स.वडा नं.६ को जग्गाहरु प्रति रोपनी रु.२,००,०००/— मुआळा निर्धारण गर्ने निर्णय भएको सन्दर्भमा माथी उल्लेखित जग्गाहरुको पिन एकमुष्ठ प्रति रोपनी रु.२,००,०००/— दरले मुआळा वितरण गर्न उपयुक्त देखिन्छ।

अन्य प्रासांगिक क्राहरः

दाई गर्ने डाँडा देखि उत्तर तर्फ नि.न.पा.को निमानानम्म सडक स्तरोज्जर्ता गर्न अधिमहत्यमा परेको मुआळा दिनु पर्ने जन्माको जन्मा क्षे.फ. १३.३२७० रोपनी भएकात ४२ किसा अरमाको भिति २०६५/६/६ का मृत्याका अनुसार र. १२,०३,४५५/- भएकोमा प्रति रोपनी रु. २ लाख दिने निर्णय अनुसार र. १६.५४,४००/- लाग्ने देखिन्छ । उपरोक्त जन्माहरको मुखावनाको दुङ्गो छुट्ट प्रशासन रामाराएम भूत्रमण्डल सुक्ता क्रिक्ट प्रशासन

प्रवन्ध सञ्चालकको सिफारिसः


माथिल्लो तामाकोशी जलित्रचुत आयोजनाको लागि दोलखा-सिंगटी खण्ड साविक ग्रामिण सडक स्तरोन्नित गर्न आवश्यक जग्गा जग्गा प्राप्ति ऐन २०३४ वमोजिय अधिग्रहण गरी सोहि ऐन बमोजिम मिति २०६५/८/८ र मिति २०६५/८/१५ मा निर्धारण भएको म्आव्जा मध्ये भिमेश्वर नगरपालिका वडा नं. ८ र ९ मा पर्ने जग्गाको मुल्यांकन रु.६,००,०००/- देखि रु.८,००,०००/-सम्म भएको र सोहि नगरपालिका वडा नं ३ को दाई गर्ने डाँडा सम्मको लागि रु.६,००,०००/-र सो डाँडाबाट उत्तर तर्फ गा.वि.स.क्षेत्रसंग जोडिएको चाथली राम्पा क्षेत्रको जग्गाको मुल्यांकन गा.वि.स.की जग्गा सरह जग्गाको वर्गीकरण अनुसार मूल्यांकन गरी प्रति रोपनी रु.७५,०००/-देखि रु.१,१४,०००/- सम्म मात्र भएको कारण जग्गा धनीहरुले मुआब्जामा चित्त नबुभेको कारण देखाई पुन: मूल्यांकन गर्न निवेदन दिई मुआळा बुभन इन्कार गरी सो खण्डमा पटक-पटक बाधा विरोध गरी प्रवेशमार्ग निर्माणमा अवरोध पुऱ्याएको हुनाले मिति २०६६/४/२४ गते श्री प्रमुख जिल्ला अधिकारीज्युको अध्यक्षतामा बसेको सर्वदिलय बैठकबाट सो क्षेत्रको जग्गाको मूल्यांकन प्रति रोपनी रु. २,००,०००/ – गरी दिन मुआब्जा निर्धारण सिमितिलाई सिफारिस गर्ने र सो मिति पश्चात आयोजनाको सडक निर्माण कार्यमा बाधा अवरोध नगर्ने सहमती भएको सन्दर्भमा प्नः मिति २०६७/३/२७ गते सहायक प्रमुख जिल्ला अधिकारीज्यूको अध्यक्षतामा बसेको सर्वदलिय बैठकबाट सोहि विषयमा छलफल गरी मिति २०६६/४/२४ को निर्णय अनुसारनै प्रति रोपनी रु.२,००,०००/–(दुई लाख) का दरले मुआव्जा/क्षतिपूर्ति उपलव्ध गराई दिन यस आयोजनालाई सिफारिस गर्ने निर्णय सहितको मिति २०६७/३/२९ को पत्रबाट अन्रोध भै आएकोले सोहि बमोजिम निर्णय हनपर्ने।

## निर्णय :

प्रस्तुत प्रस्तावमाथि छलफल हुँदा माथिल्लो तामाकोशी जलविद्युत आयोजनाको दोलखा-सिंगटी खण्ड साविक ग्रामिण सडक स्तरोन्नित गर्न मिति २०६५।०६।२९ मा जग्गा प्राप्ति ऐन, २०३४ बमोजिम अधिग्रहण गरिएका जग्गाहरुमध्ये साविक दोलखा गा.वि.स. वडा नं. १, हाल भिमेश्वर नगरपालिका वडा नं ३ को दाँई गर्ने डाँडाबाट दक्षिणतर्फ प्रति रोपनी रु. ६,००,०००।- र उत्तरतर्फ सुष्पा क्षमावती गा.वि.स. क्षेत्रसँग जोडिएको चाथली राम्पा क्षेत्रको जग्गाको गा.वि.स. सरंह प्रति रोपनी रु. ७५,०००।- देखि रु. १,१५,०००।- सम्म हुने गरी सोही ऐनमा भएको प्रावधान बमोजिम मूल्याङ्गन समितिबाट मूल्याङ्गन भएको सम्बन्धमा सम्बन्धित जग्गाधनीहरुबाट मुआव्जामा चित्त नबुभी प्नः मुल्याङ्कनको लागि निवेदन दिई सडक निर्माण कार्यमा बाधा विरोध गरेको कारण मिति २०६६।०४।२४ मा दोलखा जिल्लाका श्री प्रमुख जिल्ला अधिकारी ज्यूको अध्यक्षतामा बसेको सर्वदलीय चेठकवाट एउटै वडाभित्रको जग्गाको फरक फरक मूल्याङ्गन भएकोले प्रति रोपनी रु. २,००,०००।-भत्याङ्गन गरी मुआब्जा दिन मुल्याङ्गन समितिलाई सिफारिस गरेको र प्नः मिति २०६७/३/२७ गते धालखा जिल्लाका श्री सहायक प्रमुख जिल्ला अधिकारीज्यूको अध्यक्षतामा बसेको सर्वदलीय बैठकले ... वित्रको लागि मिति २०६६०४।२४ को निर्णयानुसार मुआब्जारक्षतिपुर्ति उपलब्ध गराउन or offer गरेको सन्दर्भमा उक्त निप्तारिन बमोजिम कार्यान्त्रयन नम्पमा निकट भिष्यांना मुख्य aran अन्यमा वाधा अवरोध हुनन्यनं समत कुरालाइ मध्यनजर राष्ट्र उत्तर सिप्नारिस अनुनार प्रीत याचा एकमण्ड रू. २,००,०००/- (टई लाख) का दरले मुआब्जा/धातिपूर्ति उपलब्ध गराउने ।

M. /

Annex C: Inventory of Affected Private & Public Structures



Annex C. 1: Inventary of List of Project Affected Private Structures of Dolakha - Singati Road (Dolakha District)

ဟ	1			A	Distance From	Side		Structure	Description of the	No of	Tota	Total Area of Structure		Affected	% of	Built	
ż	roim		Citaliaye	Aduless	Centre Line	(RVL)	ese lusseud	Type	structure	Story	Lengt I	Breat /	Area (i	(Plingth)	anecte d		Кешагкѕ
-	64	Chandra Bdr. Thami	12+175	12+175 Sundrawati 9 Tallo ga	4.8	Я	Residental	Traditional	Mud,Wooden & jasta wall with jasta roof	7	21	=	462	194.832	42.17	2072	
2	150	Hom Bdr. Poudel	18+880	Sunkhani 2 Meldaand	3.5	α.	Residental+ Trade	Traditional	Stone,mud wood and jasta wall with jasta roof	2	24	11	528	288.64	54.67	2072	
က	168	Sihari Poudel	20+720	Sunkhani 5 Bhadaire	2.7	œ	Residental+ Trade	Traditional	Stone and jasta wall with jasta roof	-	56	10	260	157.44	60.55	2072	
4	185	Hridaya Narayan Yadav	21+370	Sunkhani 9 Bhadaire	3.5	œ	Residental+ Trade	Traditional	Bamboo & wooden wall with jasta roof	-	20	10	200	131.2	65.60	2072	
C)	186	Bal Kumari Budathoki	21+375	Sunkhani 9 Bhadaire	3.5	æ	Residental+ Trade	Traditional	Bamboo & wooden wall with jasta roof	-	20	10	200	131.2	65.60	2072	
9	187	Nir Bdr. Karki	21+380	Sunkhani 9 Bhadaire	3.5	R	Residental+ Trade	Traditional	Wooden and jasta wall with jasta roof	-	24	13	312	170.56	54.67	2072	
7	194	Nar Bdr. Budathoki	22+110	Sunkhani 5 Thula Khe	5	œ	Kitchen	Traditional	Stone and jasta wall with jasta roof	-	19	80	152	65.6	43.16	2072	
80	196	Tara Bdr. Budathoki	22+120	Sunkhani 5 Thula Khe	3.5	æ	Residental	Traditional	Stone and jasta wall with	1	33	12	396	157.44	39.76	2072	
6	225	Prithi Bdr. Siwakoti	26+540	Sunkhani 4 Jhamarsi	5	æ	Residental	Traditional	Wooden and jasta wall with jasta roof	-	33	11	363	90.2	24.85	2072	
10	226	Aaita Bdr. Thami	30+380	30+380 Lami Daanda 5 Banci	2	æ	Residental	Traditional	Wooden and jasta wall with jasta roof	1	26	10	260	180.4	69.38	2072	
All of	the stru	All of the structures are build after Earthquick 2072.	rthquick 20	72.													

Annex C.: Inventary of Affected Public Structures of Dolakha - Singati Road section (Dolakha Dostrict)

SN	SN Name of Structure	Address	Site	Chanage	Distance From Centre	Structure Type	Description of the structure	Total	Affected Area (Sqft)	Remarks
7-	Shiva Mandir	Sunkhani -9, Sisa Gola	œ	21+370	က	Temple	Cement & Stone	120	100	Public
N	2 Shiva Mandir	Sunkhani -4, Shiska	Γ	23+675	င	Temple	Cement & Stone	130	110	Public
						•	Total NRs.	250	210	